

## ᲥᲐᲚᲐᲥ ᲗᲑᲘᲚᲘᲡᲘᲡ ᲛᲣᲜᲘᲪᲘᲞᲐᲚᲘᲢᲔᲢᲘᲡ ᲡᲐᲙᲠᲔᲑᲣᲚᲝ



გენკერგელეგე № <sup>388</sup>

" \_ <mark>8</mark> \_ " დეკემბერი \_ \_ \_ 2020 წ

## <del>ძ. თგილისი</del>

"ქ. თბილისში, სამგორის რაიონში, ხეხილ-სანერგე მეურნეობაში, ვარკეთილი 3-ის დასახლება, IV მიკრორაიონის მიმდებარედ, ვარკეთილსა და თბილისის ზღვას შორის არსებულ მიწის ნაკვეთებზე (საკადასტროკოდი: №81.21.03.030, №01.19.36.014.452, №81.21.03.024, №01.19.36.014.449, №81.21.03.027, №81.21.03.025, №81.21.03.029, №01.19.36.014.453, №01.19.36.014.454, №01.19.36.014.455, №01.19.36.014.456, №01.19.36.014.457, №01.19.36.014.525, №01.19.36.014.526, №81.21.03.031) საცხოვრებელი რაიონის (საცხოვრებელი უბნები, საზოგაროებრივ-საქმიანი ცენტრები, სავაჭრო და სარეკრეაციო ცენტრები, მისი ფუნქციონირებისთვის საჭირო სხვა ინფრასტრუქტურული ობიექტები) განაშენიანების რეგულირების გეგმის პროექტის შეთანხმების შესახებ" ქალაქ თბილისის მერის 2013 წლის 9 ოქტომბრის №2151 განკარგულებით დამტკიცებუს თაობაზე

საქართველოს ორგანული კანონის - "ადგილობრივი თვითმმართველობის კოდექსი" მე-16 მუხლის მე-2 პუნქტის "ე" ქვეპუნქტის, 61-ე მუხლის მე-2 პუნქტის, 73-ე მუხლის მე-2 პუნქტის "თ" ქვეპუნქტის, "საქართველოს ზოგადი ადმინისტრაციული კოდექსის" 63-ე მუხლის, ქალაქ თბილისის მუნიციპალიტეტის საკრებულოს 2016 წლის 24 მაისის №14–39 დადგენილებით დამტკიცებული "ქ. თბილისის მუწიციპალიტეტის ტერიტორიების გამოყენებისა და განაშენიანების რეგულირების წესების", ქალაქ თბილისის მუნიციპალიტეტის მთავრობის 2020 წლის 25 ნოემბრის№20.1399.1723 განკარგულების შესაბამისად, ქ. თბილისის მუნიციპალიტეტის საკრებულო ადგენს:

1. დამტკიცებულ იქნას "ქალაქ თბილისში, სამგორის რაიონში, ხეხილ-სანერგე მეურნეობაში, ვარკეთილი 3-ის დასახლება, IV მიკრორაიონის მიმდებარედ, ვარკეთილსა და თბილისის ზღვას შორის არსებულ მიწის ნაკვეთებზე (საკადასტრო კოდი: №81.21.03.030, №01.19.36.014.452, №81.21.03.024, №01.19.36.014.449, №81.21.03.027, №81.21.03.025, №81.21.03.029, №01.19.36.014.453, №01.19.36.014.454, №01.19.36.014.455, №01.19.36.014.456, №01.19.36.014.457, №01.19.36.014.525, №01.19.36.014.526, №81.21.03.031) საცხოვრებელი რაიონის (საცხოვრებელი უბნები, საზოგაროებრივ საქმიანი ცენტრები, სავაჭრო და სარეკრეაციო ცენტრები, მისი ფუნქციონირებისთვის საჭირო სხვა ინფრასტრუქტურული ობიექტები) განაშენიანების რეგულირების გეგმის პროექტის შეთანხმების შესახებ" ქალაქ თბილისის მერის 2013 წლის 9 ოქტომბრის №2151

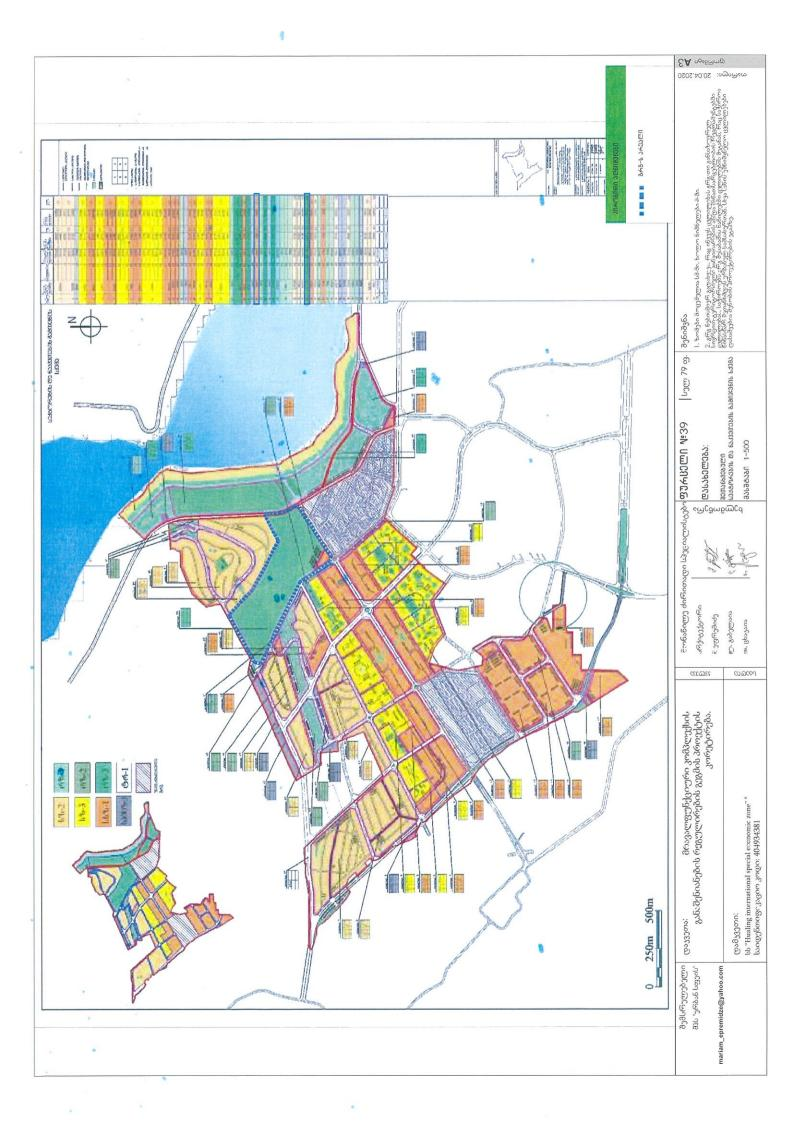
განკარგულებით დამტკიცებული განაშენიანების რეგულირების გეგმის კორექტირებული პროექტი, ქალაქ თბილისის მუნიციპალიტეტის სსიპ - ქალაქ თბილისის მუნიციპალიტეტის სააგენტოს ოფიციალურ ვებ - გვერდზე www.ms.gov.ge რეგისტრირებული 01202202935-67 (01202802936-67; 01203072193-67) განაცხადის და თანდართული დოკუმენტაციის შესაბამისად.

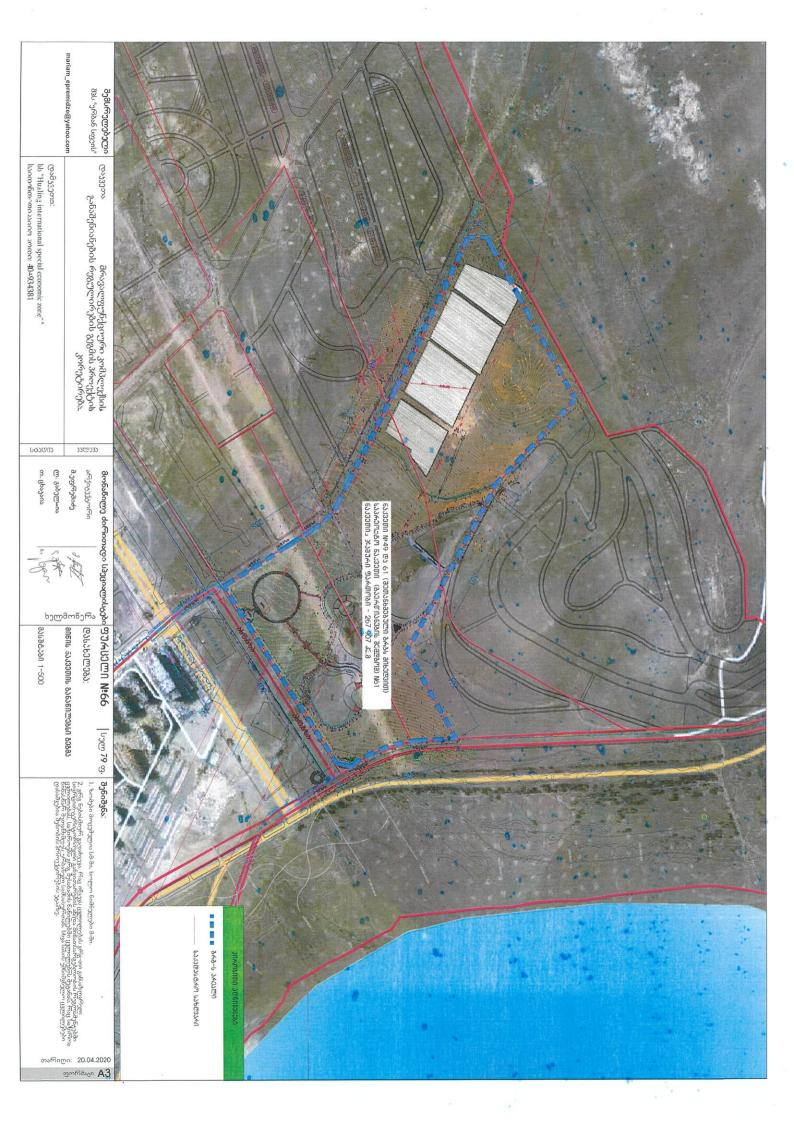
- 2. აღნიშნული განკარგულების შესაბამისად, გასატარებელი ღონისმიებების განხორციელება დაევალოს ქალაქ თხილისის მუნიციპალიტეტის საჯარო სამართლის იურიდიულიპირის ქალაქ თბილისის მუნიციპალიტეტის ტრანსპორტისა და ურბანული განვითარების სააგენტოს.
  - 3. განკარგულება ძალაშია ხელმოწერისთანავე.
- 4. განკარგულება, ერთი თვის ვადაში, შეიძლება გასაჩივრდეს თბილისის საქალაქო სასამართლოს ადმინისტრაციულ საქმეთა კოლეგიაში (მისამართი: ქ. თბილისი, დავით აღმაშენებლის ხეივანი, №64), კანონმდებლობით დადგენილი წესით.

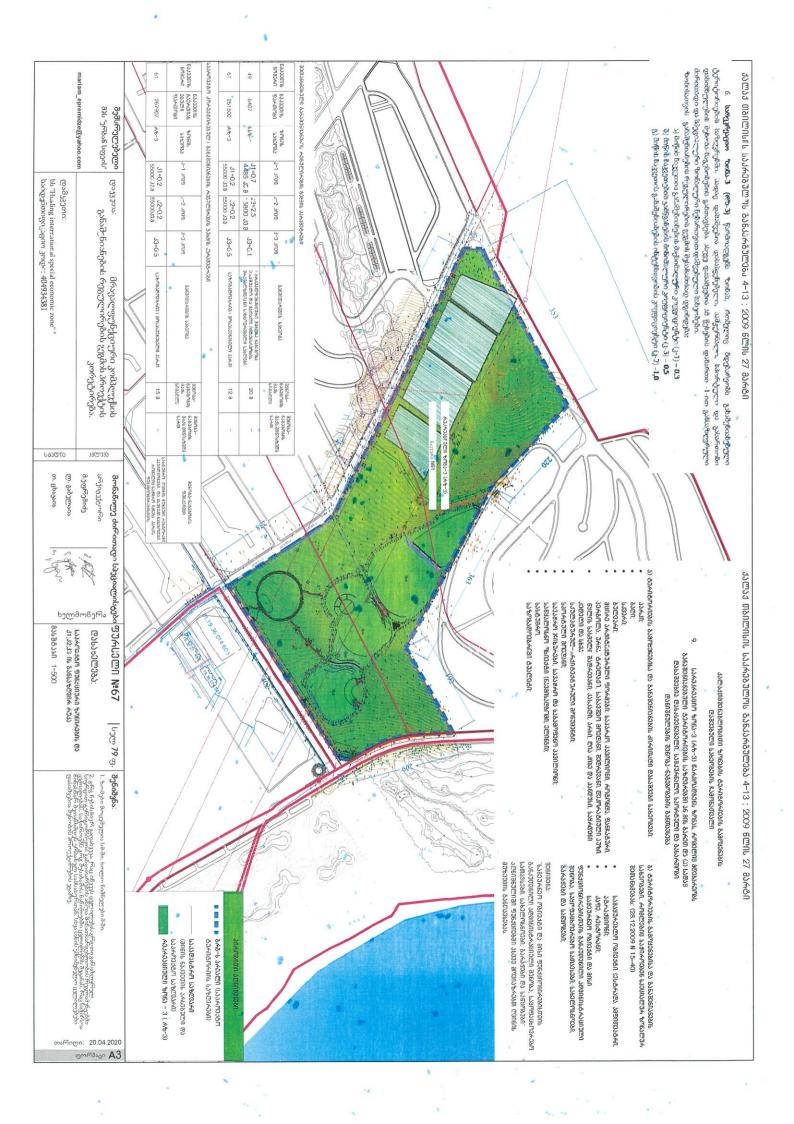
=3.fr-


ქალაქ თბილისის მუნიციპალიტეტის საკრებულოს თავმჯდომარე


გიორგი ტყემალამე

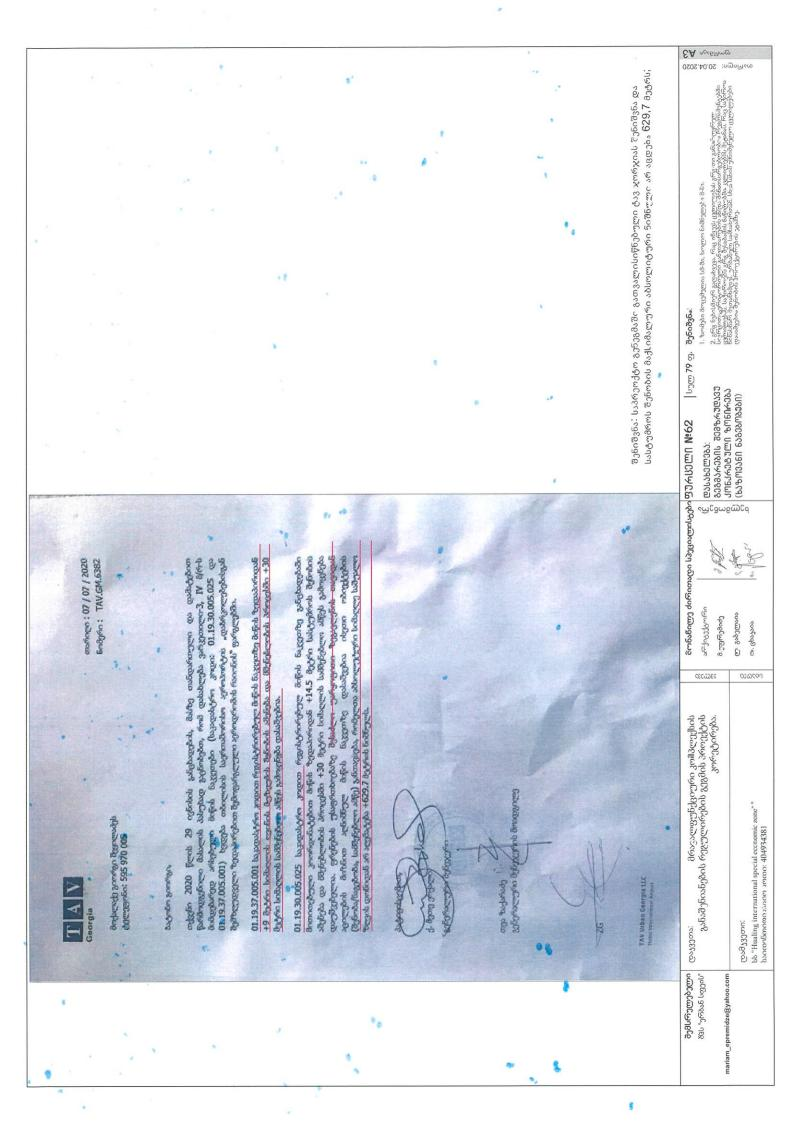


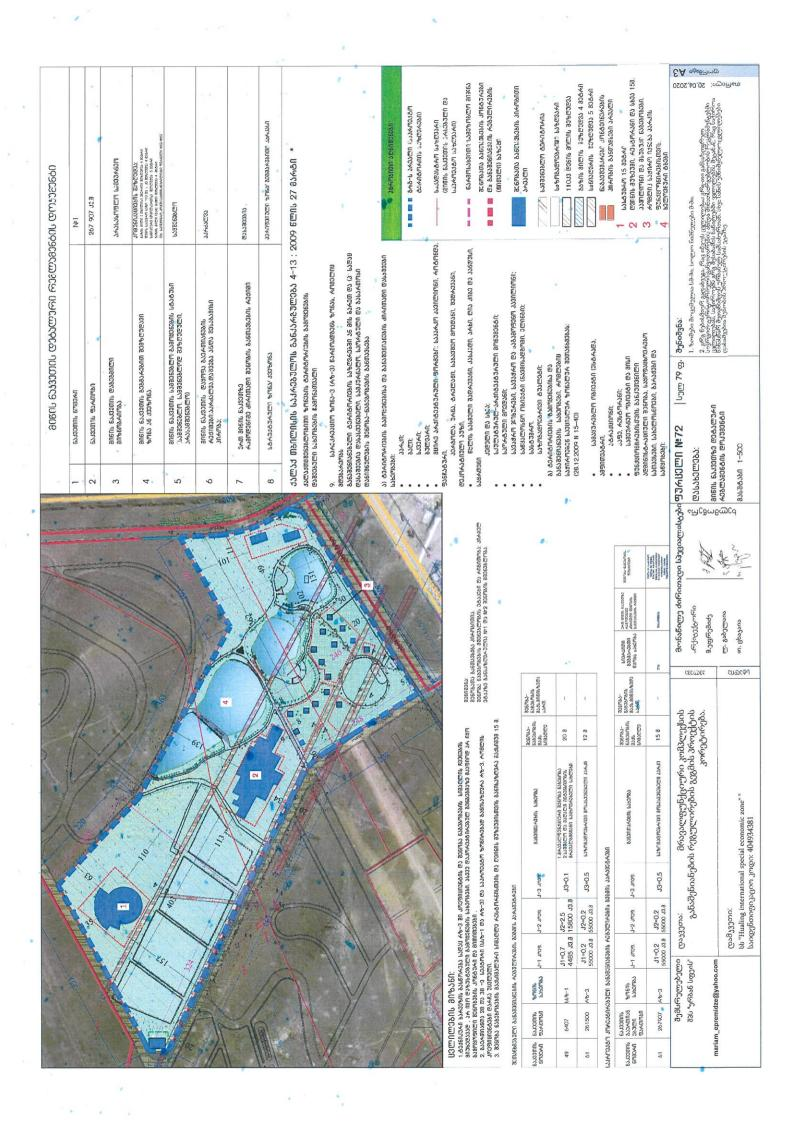














## ᲥᲐᲚᲐᲥ ᲗᲑᲘᲚᲘᲡᲘᲡ ᲛᲣᲜᲘᲪᲘᲞᲐᲚᲘᲢᲔᲢᲘᲡ ᲛᲗᲐᲕᲠᲝᲑᲐ



## განკარგულება - N 20.1399.1723 25 / ნღემბერი / 2020 წ.

"ქ. თბილისში, სამგორის რაიონში, ხეხილ-სანერგე მეურნეობაში, ვარკეთილი 3-ის დასახლება, IV მიკრორაიონის მიმდებარედ, ვარკეთილსა და თბილისის ზღგას შორის არსებულ მიწის ნაკგეთებზე (საკადასტრო კოდი: NN81.21.03.030, 01.19.36.014.452, 81.21.03.024, 01.19.36.014.449, 81.21.03.027, 81.21.03.025, 81.21.03.029, 01.19.36.014.453, 01.19.36.014.454, 01.19.36.014.455, 01.19.36.014.456, 01.19.36.014.457, 01.19.36.014.525, 01.19.36.014.526, 81.21.03.031) საცხოვრებელი რაიონის (საცხოვრებელი უბნები, საზოგაროებრივ-საქმიანი ცენტრები, სავაჭრო და სარეკრეაციო ცენტრები, მისი ფუნქციონირებისთვის საჭირო სხვა ინფრასტრუქტურული ობიექტები) განაშენიანების რეგულირების გეგმის პროექტის შეთანხმების შესახებ" ქალაქ თბილისის მერის 2013 წლის 9 ოქტომბრის N2151 განკარგულებით დამჭკიცებული განაშენიანების რეგულირების გეგმის კორექტირებული პროექტის მოწონების თაობაზე

ქალაქ თბილისის მუნიციპალიტეტის სხიპ - ქალაქ თბილისის მუნიციპალიტეტის ტრანსპორტისა და ურბანული განვითარების სააგენტოს 2020 წლის 7 აგვისტოს N01202202935-67 (N 01202802936-67; N01203072193-67) განცხადებით მიმართა სიაოწინ შაომ (პ/ნ 01092004214) და მოითხოვა ..ქ. თბილისში, სამგორის რაიონში, ხეხილ-სანერგე მეურნეობაში, ვარკეთილი 3-ის დასახლება, IV მიკრორაიონის მიმდებარედ, ვარკეთილსა და თბილისის ზღვას შორის არსებულ მიწის ნაკვეთებზე NN81.21.03.030, 01.19.36.014.452, 81.21.03.024, 01.19.36.014.449, 81.21.03.027, 81.21.03.025, 81.21.03.029, 01.19.36.014.453, 01.19.36.014.454, 01.19.36.014.455, 01.19.36.014.525. 01.19.36.014.526, 81.21.03.031) 01.19.36.014.456, 01.19.36.014.457, საცხოვრებელი რაიონის (საცხოვრებელი უბნები, საზოგაროებრივ-საქმიანი ცენტრები, სავაჭრო და სარეკრეაციო ცენტრები, მისი ფუნქციონირებისთვის საჭირო სხვა ინფრასტრუქტურული ობიექტები) განაშენიანების რეგულირების გეგმის პროექტის შეთანხმების შესახებ" ქალაქ თბილისის მერის 2013 წლის 9 ოქტომბრის N2151 განკარგულებით დამტკიცებული განაშენიანების რეგულირების გეგმის კორექტირებული პროექტის დამტკიცება.

საპროექტო ტერიტორია მდებარეობს ქალაქ თბილისში, გარკეთილი-3-ის დასახლების IV მიკრორაიონის მიმდებარედ. განაშენიანების რეგულირების გეგმის კორექტირება ეხება მხოლოდ N28 და N38 სექტორებს, რომელთა ჯამური ფართობია: 267 907 კვ.მ.

,,დედაქალაქის მიწათსარგებლობის გენერალური გეგმის დამტკიცების შესახებ" ქალაქ თბილისის მუნიციპალიტეტის საკრებულოს 2019 წლის 15 მარტის N39-18 დადგენილებით დამტკიცებული მიწათსარგებლობის გენერალური გეგმის გრაფიკული ნაწილის - რუკის მიზედვით, საპროექტო ტერიტორიაზე ვრცელდება სარეკრეაციო ზონა 3 (რზ-3).

"ქ. თბილისში, სამგორის რაიონში, ვარკეთილი 3-ის დასახლებაში, IV მიკრორაიონის მიმდებარედ, ვარკეთილსა და თბილისის ზდვას შორის, ხეხილ-სანერგე მეურნეობაში არსებულ მიწის ნაკვეთებზე ოლიმპიური სოფლის განაშენიანების რეგულირების გეგმის კორექტირებული პროექტის დამტკიცების შესახებ" ქალაქ თბილისის მუნიციპალიტეტის საკრებულოს 2016 წლის 11 ოქტომბრის N327 განკარგულებით 4 142 940 კვ.მ-ზე დამტკიცდა განაშენიანების რეგულირების გეგმის კორექტირებული პროექტი, რომლის მიხედვითაც N28 და N38 სექტორებს მინიჭებული ჰქონდა სარეკრეაციო ზონა 3 (რზ-3) და საზოგადოებრივ-საქმიანი ზონა 1 (სსზ-1).

დამტკიცებული განაშენიანების რეგულირების გეგმის მიხედვით:



N28 -საზოგადოებრივ-საქმიანი ზონა 1 (სსზ-1)

N38 - სარეკრეაციო ზონა 3 (რზ-3)

რზ-3-ში დაგეგმილი იყო მოსასვენებელი პარკის მოწყობა, ზოლო სსზ-1-ში მრავალფუნქციური შენობა-ნაგებობის განთავსება. რზ-3-ში დადგენილი მაქსიმალური სიმაღლე - 12 მეტრი, ზოლო სსზ-1 ში 20 მეტრი.

N28 და N38 ქალაქთმშენებლობითი პარამეტრები დამტკიცებული განაშენიანების რეგულირების გეგმის მიზედვით:

N28 საზოგადოებრივ-საქმიანი ზონა 1 (სსზ-1) 6 407 კვ.მ

3-1 = 0.7 4 485 33.8.

კ-2 = 2,5 15 800 კვ.მ. მაქსიმალური სიმაღლე 20 მ

3-3 = 0.1 640,7 33.8

N38 სარეკრეაციო ზონა 3 (რზ-3) 261 500 კვ.მ

3-1 = 0.2 55 000 33.8

გ-2 = 0,2 55 000 გვ.მ მაქსიმალური სიმაღლე 12 მ

3-3 = 0.5 130 750 33.8

წარმოდგენილი კორექტირებული პროექტით იგეგმება N28 და N38 სექტორების გაერთიანება ერთ სექტორად და მისთვის სრულად სარეკრეაციო ზონა 3-ის (რზ-3) მინიჭება, სადაც განთავსდება სასტუმრო, ღვინის მუზეუმი, პავილიონები და მსუბუქი კონსტრუქციის ნაგებობები, რომლებიც უზრუნველყოფს პარკის ფუნქციონირებას. დამტკიცებული განაშენიანების რეგულირების გეგმით დადგენილი ქალაქთმშენებლობითი პარამეტრები რზ-3-ისთცის რჩება უცელელი, სსზ-1-სთცის განკუთენილი სამშენებლო მოცულობა კი მცირდება.

საპროექტო პარამეტრები:

**რზ-3 - 267 907 გგ.მ** 

3-1 = 0.2 55 000 33.8

კ-2 = 0.2 55 000 კვ.მ მაქსიმალური სიმაღლე 15 მ

3-3 = 0.5 130 750 33.8

"ქ. თბილისის მუნიციპალიტეტის ტერიტორიების გამოყენებისა და განაშენიანების რეგულირების წესების დამტკიცების შესახებ" ქალაქ თბილისის მუნიციპალიტეტის საკრებულოს 2016 წლის 24 მაისის დასახლება დასახლება N14-39 დადგენილებით დამტკიცებული განაშენიანების რეგულირების წესების მე-9 მუხლის მე-4, მე-5 და 5¹ პუნქტების შესაბამისად, განაშენიანების რეგულირების დამტკიცებასთან დაკავშირებული ადმინისტრაციული წარმოების ორივე ეტაპს აწარმოებს ქალაქ თბილისის მუნიციპალიტეტის ტრანსპორტისა და ურბანული პოლიტიკის განმახორციელებელი ადმინისტრაციული გათვალისწინებული უფლებამოსილების

განხორციელებისას, დაგეგმარებითი ამოცანების სრულყოფილად შესრულების მიზნით, ადმინისტრაციულ წარმოებაში მონაწილეობას იდებს გარემოს დაცვის პოლიტიკაზე უფლებამოსილი მერიის სტრუქტურული ერთეული. ამ მუზლის მე-4 პუნქტით გათვალისწინებული უფლებამოსილების განხორციელებისას, აღნიშნული ადმინისტრაციული წარმოების განმაზორციელებელი ადმინისტრაციული ორგანოს სატრანსპორტი პოლიტიკაზე უფლებამოსილი სტრუქტურული ერთეულის ჩართვა სავალდებულოა:

ა) გაუნაშცნიანებელ ტერიტორიებზე განაშენიანების რეგულირების გეგმის დამტკიცებასთან დაკავშირებით ადმინისტრაციული წარმოების პროცესში;

ბ)თუ წარმოდგენილი საპროექტო წინადადებით/გადაწყვეტით საპროექტო ტერიტორიისათვის გათვალისწინებული განაშენიანების ინტენსივობის კოეფიციენტით განსაზღვრული მაქსიმალური საანგარიშო ფართობი აღემატება 5000 კვ.მ-ს (გარდა ღამის კლუბის, სასაწყობო, საწარმოო და სამრეწველო ობიექტების, საგამოფენო დარბაზის, მუზეუმის, ბიბლიოთეკის და საკულტო ნაგებობის განაშენიანების რეგულირების გეგმებისა).

იმავე განაშენიანების რეგულირების წესების მე-9 მუხლის მე-9 პუნქტის შესაბამისად, თუ განაშენიანების რეგულირების გეგმაში ცვლილების შეტანა გულისზმობს დამტკიცებულ საპროექტო გადაწყვეტაში არსებითად განსზვავებული ქალაქმშენებლობითი მახასიათებლების (განაშენიანებისა და განაშენიანების ზრდა, შენობა-ნაგებობების ფუნქციისა და განთავსების ცვლილება, სატრანსპორტო მოძრაობის ორგანიზების ცვლილება და სზვა) ცვლილებას, განაშენიანების რეგულირების გეგმაში ცვლილებების შეტანა სორციელდება თბილისის მერიის გარემოს დაცვის პოლიტიკაზე უფლებამოსილი სტრუქტურული ერთეულის მონაწილეობით.

წარმოდგენილი წინადადებით საპროექტო ტერიტორია ვითარდება მოქმედი მიწათსარგებლობის გენერალური გეგმით დადგენილი სარეკრეაციო ზონა 3-ით (რზ-3) და დამტკოცებული განაშენიანების რეგულირების გეგმით დადგენილი ქალაქთმშენებლობითი პარამეტრების უცვლელად. შესაბამისად, განაშენიანების რეგულირების გეგმის კორექტირებასთან დაკავშირებით მიმდინარე ადმინისტრაციული წარმოების პროცესში გარემოს დაცვის პოლიტიკაზე უფლებამოსილი სტრუქტურული ერთეულის ჩართვა არ განზორციელებულა.

ზემოაღნიშნულიდან გამომდინარე, დასაშვებია N28 და N38 სექტორებში წარმოდგენილი სახით ცვლილებების განხორციელება და შესაბამისად, განაშენიანების რეგულირების გეგმის კორექტირებული პროექტის დამტკიცება.

საქართველოს ორგანული კანონის "ადგილობრივი თვითმმართველობის კოდექსის" 75-ე მუხლის "ე.ბ" ქვეპუნქტისა და "ქ. თბილისის მუნიციპალიტეტის ტერიტორიების გამოყენებისა და განაშენიანების რეგულირების წესების დამტკიცების შესახებ" ქალაქ თბილისის მუნიციპალიტეტის საკრებულოს 2016 წლის 24 მაისის N14-39 დადგენილებით დამტკიცებული წესების მე-9 მუხლის მე-6 პუნქტის, ასევე, N01202202935-67 (N01202802936-67; N01203072193-67) განცხადებაზე ქალაქ თბილისის მუნიციპალიტეტის სსიპ - ქალაქ თბილისის მუნიციპალიტეტის სსიპ - ქალაქ თბილისის მუნიციპალიტეტის სააგენტოს მიერ მომზადებული დასკვნის საფუძველზე,

ქალაქ თბილისის მუნიციპალიტეტის მთავრობამ გადაწყვიტა:

1.მოწონებულ იქნეს ,,ქ. თბილისში, სამგორის რაიონში, ზეზილ-სანერგე მეურნეობაში, ვარკეთილი 3-ის დასაზლება, IV მიკრორაიონის მიმდებარედ, ვარკეთილსა და თბილისის ზღვას შორის არსებულ მიწის ნაკვეთებზე (საკადასტრო კოდი: NN81.21.03.030, 01.19.36.014.452, 81.21.03.024, 01.19.36.014.449, 81.21.03.027, 81.21.03.025, 81.21.03.029, 01.19.36.014.453, 01.19.36.014.454, 01.19.36.014.455,

01.19.36.014.456, 01.19.36.014.457, 01.19.36.014.525, 01.19.36.014.526, 81.21.03.031) საცხოვრებელი რაიონის (საცხოვრებელი უბნები, საზოგაროებრივ-საქმიანი ცენტრები, სავაჭრო და სარეკრეაციო ცენტრები, მისი ფუნქციონირებისთვის საჭირო სხვა ინფრასტრუქტურული ობიექტები) განაშენიანების რეგულირების გეგმის პროექტის შეთანხმების შესახებ" ქალაქ თბილისის მერის 2013 წლის 9 ოქტომბრის N2151 განკარგულებით დამტკიცებული განაშენიანების რეგულირების გეგმის პორექტირებული პროექტი, ამ განკარგულების დანართის შესაბამისად.

- 2. წინამდებარე განკარგულების პირველი პუნქტით მოწონებული განაშენიანების რეგულირების გეგმის კორექტირებული პროექტი დასამტკიცებლად გადაეგზავნოს ქალაქ თბილისის მუნიციპალიტეტის საკრებულოს.
- 3.კონტროლი განკარგულების შესრულებაზე დაევალოს ქალაქ თბილისის მუნიციპალიტეტის მერის პირველ მოადგილეს (ვიცე-მერი) ირაკლი ხმალაძეს.
- 4.ამ განკარგულების გასაჩივრება, დაინტერესებული მხარის მიერ, შესაძლებელია მისთვის განკარგულების გაცნობიდან ერთი თვის ვადაში, თბილისის საქალაქო სასამართლოში (მისამართი: ქ.თბილისი, დავით აღმაშენებლის ხეივანი N64), საქართველოს კანონმდებლობით დადგენილი წესით.

ქალაქ თბილისის მუნიციპალიტეტის მერი

კახა კალაძე