

ᲥᲐᲚᲐᲥ ᲗᲑᲘᲚᲘᲡᲘᲡ ᲛᲣᲜᲘᲪᲘᲞᲐᲚᲘᲢᲔᲢᲘᲡ ᲡᲐᲙᲠᲔᲑᲣᲚᲝ



გენკედგელეგე № _³⁸⁵

d. 00d050t0

ქალაქ თბილისში, ვახტანგ ნინუას ქუჩა №3-ში არსებულ მიწის ნაკვეთებსა (საკადასტრო კოდები: №01.12.12.001.396; №01.12.12.001.397; №01.12.12.001.109; №01.12.12.001.110; №01.12.12.001.188; №01.12.12.001.189; №01.12.12.001.190; №01.12.12.001.203; №01.12.12.001.202) და მიმდებარე უფლებადაურეგისტრირებელ ტერიტორიაზე მრავალფუნქციური კომპლექსის განაშენიანების რეგულირების გეგმის პროექტის დამტკიცების თაობაზე

საქართველოს ორგანული კანონის - "ადგილობრივი თვითმმართველობის კოდექსი" მე-16 მუხლის მე-2 პუნქტის "ე" ქვეპუნქტის, 61-ე მუხლის მე-2 პუნქტის, 73-ე მუხლის მე-2 პუნქტის "თ" ქვეპუნქტის, ქალაქ თბილისის მუნიციპალიტეტის საკრებულოს 2016 წლის 24 მაისის №14–39 დადგენილებით დამტკიცებული "ქ. თბილისის მუნიციპალიტეტის ტერიტორიების გამოყენებისა და განაშენიანების რეგულირების წესების", ქალაქ თბილისის მუნიციპალიტეტის მთავრობის 2020 წლის 25 ნოემბრის №20.1389.1692 განკარგულების შესაბამისად, ქ. თბილისის მუნიციპალიტეტის საკრებულო ადგენს:

- 1. დამტკიცებულ იქნას "ქალაქ თბილისში, ვახტანგ ნინუას ქუჩა №3-ში არსებულ მიწის (საკადასტრო ნაკვეთებსა კოდები: №01.12.12.001.396; №01.12.12.001.397; №01.12.12.001.109; №01.12.12.001.110; №01.12.12.001.188: №01.12.12.001.189: №01.12.12.001.190; №01.12.12.001.203; Nº01.12.12.001.202) (03 მიმდეზარე უფლებადაურეგისტრირებელ ტერიტორიაზე მრავალფუნქციური კომპლექსის (მრავალბინიანი საცხოვრებელი, საბავშვო ბაღი,სკვერიმ, კომერციული ან/და საოფისე ფართები,) პროექტი ქალაქ თბილისის მუნიციპალიტეტის სსიპ - ქალაქ თბილისის მუნიციპალიტეტის ტრანსპორტისა და ურბანული განვითარების სააგენტოს ოფიციალურ ვებ - გვერდზე <u>www.ms.gov.ge</u> რეგისტრირებული №0120315933-67 (№01202612279-67; №01203032703-67; №012030919-67;) განაცხადის და თანდართული დოკუმენტაციის შესაბამისად.
- 2. აღნიშნული განკარგულების შესაბამისად, გასატარებელი ღონისძიებების განხორციელება დაევალოს ქალაქ თბილისის მუნიციპალიტეტის სსიპ ქალაქ თბილისის მუნიციპალიტეტის ტრანსპორტისა და ურბანული განვითარების სააგენტოს.
 - 3. განკარგულება ძალაშია ხელმოწერისთანავე.
- 4. განკარგულება, ერთი თვის ვადაში, შეიძლება გასაჩივრდეს თბილისის საქალაქო სასამართლოს ადმინისტრაციულ საქმეთა კოლეგიაში (მისამართი: ქ. თბილისი, დავით აღმაშენებლის ხეივანი, მე-12 კმ, \mathbb{N}^6), კანონმდებლობით დადგენილი წესით.

ქალაქ თზილისის მუნიციპალიტეტის საკრებულოს თავმჯდომარე



გიორგი ტყემალამე



ᲙᲘᲢᲔᲢᲘᲚᲘᲡᲘᲡ ᲛᲣᲜᲘᲪᲘᲞᲐᲚᲘᲢᲔᲢᲘᲡ ᲒᲐᲚᲑᲔ ᲠᲗᲑᲔᲠᲗᲑᲐ



განკარგულება - N 20.1389.1692 25 / ნღემბერი / 2020 წ.

ქალაქ თბილისში, ვახტანგ წინუას ქუნა N3-ში არსებულ მიწის ნაკვეთებსა (საკაღასტრო კოდები: N01.12.12.001.396; N01.12.12.001.397; N01.12.12.001.109; N01.12.12.001.110; N01.12.12.001.188; N01.12.12.001.189; N01.12.12.001.190; N01.12.12.001.203; N01.12.12.001.202) და მიმდებარე უფლებადაურეგისტრირებელ ტერიტორიაზე მრავალფუნქციური კომპლექსის განაშენიანების რეგულირების გეგმის პროექტის მოწონების თაობაზე

ქალაქ თბილისის მუნიციპალიტეტის სსიპ - ქალაქ თბილისის მუნიციპალიტეტის ტრანსპორტისა და ურბანული განვითარების სააგენტოს 2020 წლის 17 სექტემბერს N01202612279-67 (N01203032703-67; N012030919-67; N0120315933-67) განცხადებით მიმართა გიგა ხვინგიამ და მოითხოვა ქალაქ თბილისში, ვახტანგ ნინუას ქუჩა N3-ში არსებულ მიწის ნაკვეთებსა (საკადასტრო კოდები: N01.12.12.001.396; N01.12.12.001.397; N01.12.12.001.109; N01.12.12.001.110; N01.12.12.001.188; N01.12.12.001.189; N01.12.12.001.190; N01.12.12.001.203; N01.12.12.001.202) და მიმდებარე უფლებადაურეგისტრირებელ ტერიტორიაზე მრავალფუნქციური კომპლექსის განაშენიანების რეგულირების გეგმის პროექტის დამტკიცება.

საპროექტო ტერიტორია მდებარეობს ქალაქ თბილისში, ხაძალადევის რაიოხში, ვახტანგ ნინუას ქუჩა N3-ში არსებულ მიწის ნაკვეთებზე (საკადასტრო კოდები: N01 12 12 001 396; N01 12 12 001 397; N01.12.12.001.109; N01.12.12.001.110; N01.12.12.001.188; N01.12.12.001.189; N01.12.12.001.190; N01.12.12.001.203; N01.12.12.001.202). ჯამური ფართობი 36 823 გვ.მ. საპროექტო ტერიტორიის საკვლევ არეალში არსებული მიწის ნაკვეთების დიდი ნაწილი საცხოვრებელი ფუნქციით არის დატვირთული, თუმცა ასევე გვხვდება საზოგადოებრივი, სპორტული ფუნქციის ობიექტები, ამასთან, სასაწყობე და ფუნქციადაკარგული სამრეწველო ობიექტები და დამოუკიდებელი არქიტექტურული პროექტებით შეთანხმებული მაღალი ინტენსივობის საცხოვრებელი კომპლექსები. გარდა ახალი საცხოვრებელი მოცულობისა, საკვლევ არეალში არსებული ძველი და ახალი საცხოვრებელი ფუნქციის შენობების კვლევის შედეგად გამოვლინდა, რომ უბნის ძირითადი ნაწილი განვითარებულია მრავალბინიანი საცხოვრებელი კომპლექსებით და საწარმოო ობიექტებით, რომლებსაც თავიანთი პირველადი ფუნქცია დაკარგული აქვთ; უშუალოდ საპროექტო ტერიტორია წარმოადგენს წყნარი რელიეფის მქონე მოუწესრიგებელ სივრცეს, ტერიტორიის საერთო ფართობია: 36823 გვ.მ.

"დედაქალაქის მიწათსარვებლობის გენერალური გეგმის დამტკიცების შესახებ" ქალაქ თბილისის მუნიციპალიტეტის საკრებულოს 2019 წლის 15 მარტის N39-18 დადგენილებით დამტკიცებული მიწათსარგებლობის გენერალური გეგმის გრაფიკული ნაწილის - რუკის მიხედვით, საპროექტო ტერიტორიაზე ვრცელდება საზოგადოებრივ-საქმიანი ზონა 2 (სსზ-2) და მცირედ ნაწილზე ვრცელდება ურბანული (შიდა კვარტალური) გამწვანება.

"ქალაქ თბილისში, ვახტანგ ნინუას ქუჩა N3-ში არსებულ მიწის ნაკვეთებზე (საკადასტრო კოდები: N01.12.12.001.396; N01.12.12.001.397; N01.12.12.001.109; N01.12.12.001.110; N01.12.12.001.188; N01.12.12.001.189; N01.12.12.001.190; N01.12.12.001.202; N01.12.12.001.203) მრავალფუნქციური კომპლექსის განაშენიანების რეგულირების გეგმის გეგმარებითი დავალების პროექტის დამტკიცების თაობაზე" ქალაქ თბილისის მუნიციპალიტეტის საკრებულოს 2020 წლის 8 სექტემბრის N240 განკარგულებით დამტკიცდა განაშენიანების რეგულირების გეგმის გეგმარებითი დავალება.

ფუნქციური გამოყენებები - საცხოვრებელი, კომერციული;



საპროექტო ზონირება: საზოგადოებრივ-საქმიანი ზონა 2 (სსზ-2); სატრანსპორტო ზონა 1 (ტზ-1); ურბანული გამწვანება (შიდა კვარტალური).

ტერიტორიაზე იგეგმება ორი 21 სართულიანი კომერციული/საოფისე შენობის განთავსება (N2:N3:), ერთი მრავალბინიანი საცხოვრებელი სახლის (N1; სართ:26), რომლის 75% არის საცხოვრებლი, 25% საზოგადოებრივი ფუნქცია, სადაც პირველი ორი სართული გათვალისწინებულია საზოგადოებრივი, კომერციული (საოფისე) ფუნქციისთვის. ასევე, ტერიტორიაზე დაგეგმილია სამი სრული მრავალბინიანი საცხოვრებელი შენობის განთვსება (N4; N5 სართ: 27; N6 სართ: 29) და ერთი 2/3 სართულიანი საბავშო ბაღის განთავსება.

შენობის ტექნიკურ-ეკონომიკური მაჩცენებლები:

გაერთიანებული რეგისტრირებული მიწის ნაკვეთის ფართობი: 36 823 კვ.მ

დაურეგისტრირებელი მიწის ნაკვეთის ფართობი: 52.5 კვ.მ

განაშენიანების რეგულირების გეგმის არეალის ფართობი: 36,875.8 კგ.მ

ปปช-2 - 35 040.3 สม.ชิ

ტზ-1 - 1 835.5 კვ.მ

საპროცქტო არცალი: 36 823 კც.მ

31 - 0.5 (18,412 33.8)

32 - 4.6 (170,859 gg.8)

კ3 - 0.3 (11,047 კვ.მ)

მაქსიმალური სართულიანობა/სიმაღლე:

"1" შენობა - 26 სართული

"2" შენობა - 21 სართული

"3" შენობა - 21 სართული

"4" შენობა - 27 სართული

"5" შენობა - 27 სართული

"6" შენობა - 29 სართული

"7" შენობა - 2/3 სართული

"ქ. თბილისის მუნიციპალიტეტის ტერიტორიების გამოყენებისა და განაშენიანების რეგულირების წესების დამტკიცების შესაზებ" ქალაქ თბილისის მუნიციპალიტეტის საკრებულოს 2016 წლის 24 მაისის N14–39 დადგენილებით დამტკიცებული განაშენიანების რეგულირების წესების მე-9 მუხლის მე-4, მე-5 და 5¹ პუნქტების შესაბამისად, განაშენიანების რეგულირების[©] გეგმის დამტკიცებასთან

დაკავშირებული ადმინისტრაციული წარმოების ორივე ეტაპს აწარმოებს ქალაქ თბილისის მუნიციპალიტეტის ტრანსპორტისა და ურბანული პოლიტიკის განმახორციელებელი ადმინისტრაციული ორგანო. ამ მუხლის მე-4 პუნქტით გათვალისწინებული უფლებამოსილების განხორციელებისას, დაგეგმარებითი ამოცანების სრულყოფილად შესრულების მიზნით, ადმინისტრაციულ წარმოებაში მონაწილეობას იღებს გარემოს დაცვის პოლიტიკაზე უფლებამოსილი მერიის სტრუქტურული ერთეული. ამ მუხლის მე-4 პუნქტით გათვალისწინებული უფლებამოსილი მერიის სტრუქტურული ერთეული ადმინისტრაციული წარმოების განმახორციელებელი ადმინისტრაციული ორგანოს სატრანსპორტო პოლიტიკაზე უფლებამოსილი სტრუქტურული ერთეულის ჩართვა სავალდებულოა:

ა) გაუნაშენიანებელ ტერიტორიებზე განაშენიანების რეგულირების გეგმის დამტკიცებასთან დაკავშირებით ადმინისტრაციული წარმოების პროცესში;

ბ)თუ წარმოდგენილი საპროექტო წინადადებით/გადაწყვეტით საპროექტო ტერიტორიისათვის გათვალისწინებული განაშენიანების ინტეწსივობის კოეფიციენტით განსაზღვრული მაქსიმალური საანგარიშო ფართობი აღემატება 5000 კვ.მ-ს (გარდა ღამის კლუბის, სასაწყობო, საწარმოო და სამრეწველო ობიექტების, საგამოფენო დარბაზის, მუზეუმის, ბიბლიოთეკის და საკულტო ნაგებობის განაშენიანების რეგულირების გეგმებისა).

ქალაქ თბილისის მუნიციპალიტეტის მერიის გარემოს დაცვის საქალაქო სამსახურის 2020 წლის 10 ნოემბრის N18-01203151854 წერილის შესაბამისად, ქალაქ თბილისის მუნიციპალიტეტის მერიის გარემოს დაცვის საქალაქო სამსახური, კომპეტენციის ფარგლებში, თანახმაა N01.12.12.001.396, N01.12.12.001.397, N01.12.12.001.109, N01.12.12.001.110, N01.12.12.001.188, N01.12.12.001.189, 01.12.12.001.190, N01.12.12.001.202 და N01.12.12.001.203 საკადასტრო ერთეულებზე დამტკიცდეს მრავალფუნქციური კომპლექსის განაშენიანების რეგულირების გეგმა.

ქალაქ თბილისის მუნიციპალიტეტის სსიპ - ქალაქ თბილისის მუნიციპალიტეტის ტრანსპორტისა და ურბანული განვითარების სააგენტოს 2020 წლის 10 ნოემბრის N01203152830 წერილის თანაზმად, ვინაიდან, პროექტი და სატრანსპორტო კვლევა არ ითვალისწინებს არსებით ცვლილებებს და არ იკვეთება აზალი საგულისზმო გარემოებები, პოზიცია რჩება უცვლელი. ზემოაღნიშნულიდან გამომდინარე, ქალაქ თბილისის მუნიციპალიტეტის სსიპ - ქალაქ თბილისის მუნიციპალიტეტის ტრანსპორტისა და ურბანული განვითარების სააგენტო არ არის აღნიშნული განაშენიანების რეგულირების გეგმის დამტკიცების წინააღმდეგი.

ქალაქ თბილისის მუნიციპალიტეტის სსიპ - ქონების მართვის სააგენტოს 2020 წლის 10 ნოემბრის N61-01203152914 წერილის შესაბამისად, საზოგადოებრივი სივრცისა და საავტომობილო გზის მოწყობის მიზნით, მიმდებარე დაურეგისტრირებელი სივრცის გამოყენებასთან დაკავშირებით, ქალაქ თბილისის მუნიციპალიტეტის სსიპ - ქონების მართვის სააგენტომ დააფიქსირა დადებითი პოზიცია.

"ქ. თბილისის მუნიციპალიტეტის ტერიტორიების გამოყენებისა და განაშენიანების რეგულირების წესების დამტკიცების შესახებ" ქალაქ თბილისის მუნიციპალიტეტის საკრებულოს 2016 წლის 24 მაისის N14-39 დადგენილებით დამტკიცებული წესების მე-3 მუხლის პირველი, მე-2 და მე-3 პუნქტების შესაბამისად, თბილისის ქალაქთმშენებლობითი განვითარების პრიორიტეტია არსებული განაშენიანებული ტერიტორიების გამოყენების რაციონალიზაცია და ეფექტიანობის გაზრდა. მათ შორის, ამორტიზებული ან/და დეგრადირებული განაშენიანების გაზახლება-განვითარება. გაუნაშენიანებელი ტერიტორიების ათვისება დაიშვება მხოლოდ განაშენიანებული ტერიტორიების ქალაქგანვითარების პოტენციალის ამოწურვის ან/და საზოგადოებრივი ინტერესებიდან გამომდინარე, საქართველოს კანონმდებლობითა და განაშენიანების რეგულირების წესებით განსაზღვრული პროცედურებით მიღებული

ქალაქთმშენებლობითი დოკუმენტებით. თბილისის ტერიტორიების განაშენიანების რეგულირების წესებით დაშვებული ნებისმიერი ფორმით გამოყენება და განაშენიანება დასაშვებია მხოლოდ იმ შემთხვევებში, თუ ტერიტორიები უზრუნეელყოფილია სათანადო საინჟინრო და სატრანსპორტო ინფრასტრუქტურით.

წარმოდგენილი წინადადებითა და დასაბუთებით, დასაშვებია ქალაქ თბილისში, ვახტანგ ნინუას ქუნა N3-ში არსებულ მიწის ნაკვეთებსა (საკადასტრო კოდები: N01.12.12.001.396; N01.12.12.001.397; N01.12.12.001.109; N01.12.12.001.110; N01.12.12.001.188; N01.12.12.001.189, N01.12.12.001.190, N01.12.12.001.203; N01.12.12.001.202) და მიმდებარე უფლებადაურეგისტრირებელ ტერიტორიაზე მრავალფუნქციური კომპლექსის განაშენიანების რეგულირების გეგმის პროექტის დამტკიცება.

საქართველოს ორგანული კანონის "ადგილობრივი თვითმმართველობის კოდექსის" 75-ე მუხლის "ე.ბ" ქვეპუნქტისა და "ქ. თბილისის მუნიციპალიტეტის ტერიტორიების გამოყენებისა და განაშენიანების რეგულირების წესების დამტკიცების შესახებ" ქალაქ თბილისის მუნიციპალიტეტის საკრებულოს 2016 წლის 24 მაისის N14-39 დადგენილებით დამტკიცებული წესების მე-9 მუხლის მე-6 პუნქტის, ასევე, N01202612279-67 (N01203032703-67; N012030919-67; N0120315933-67) განცხადებაზე ქალაქ თბილისის მუნიციპალიტეტის სსიპ - ქალაქ თბილისის მუნიციპალიტეტის სსიპ - ქალაქ თბილისის მუნიციპალიტეტის ტრანსპორტისა და ურბანული განვითარების სააგენტოს მიერ მომზადებული დასკვნის საფუძველზე,

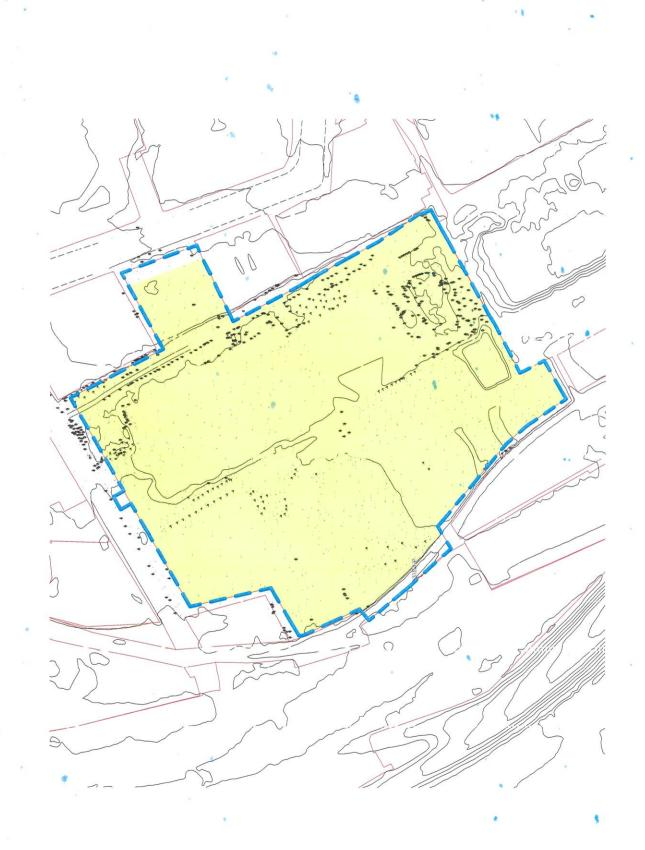
ქალაქ თბილისის მუნიციპალიტეტის მთავრობამ გადაწყვიტა:

1.მოწონებულ იქნეს ქალაქ თბილისში, გახტანგ ნინუას ქუჩა N3-ში არსებულ მიწის ნაკვეთებსა (საკადასტრო კოდები: N01.12.12.001.396; N01.12.12.001.397; N01.12.12.001.109; N01.12.12.001.110; N01.12.12.001.188; N01.12.12.001.189; N01.12.12.001.190; N01.12.12.001.203; N01.12.12.001.202) და მიმდებარე უფლებადაურეგისტრირებელ ტერიტორიაზე მრავალფუნქციური კომპლექსის განაშენიანების რეგულირების გეგმის პროექტი, ამ განკარგულების დანართის შესაბამისად.

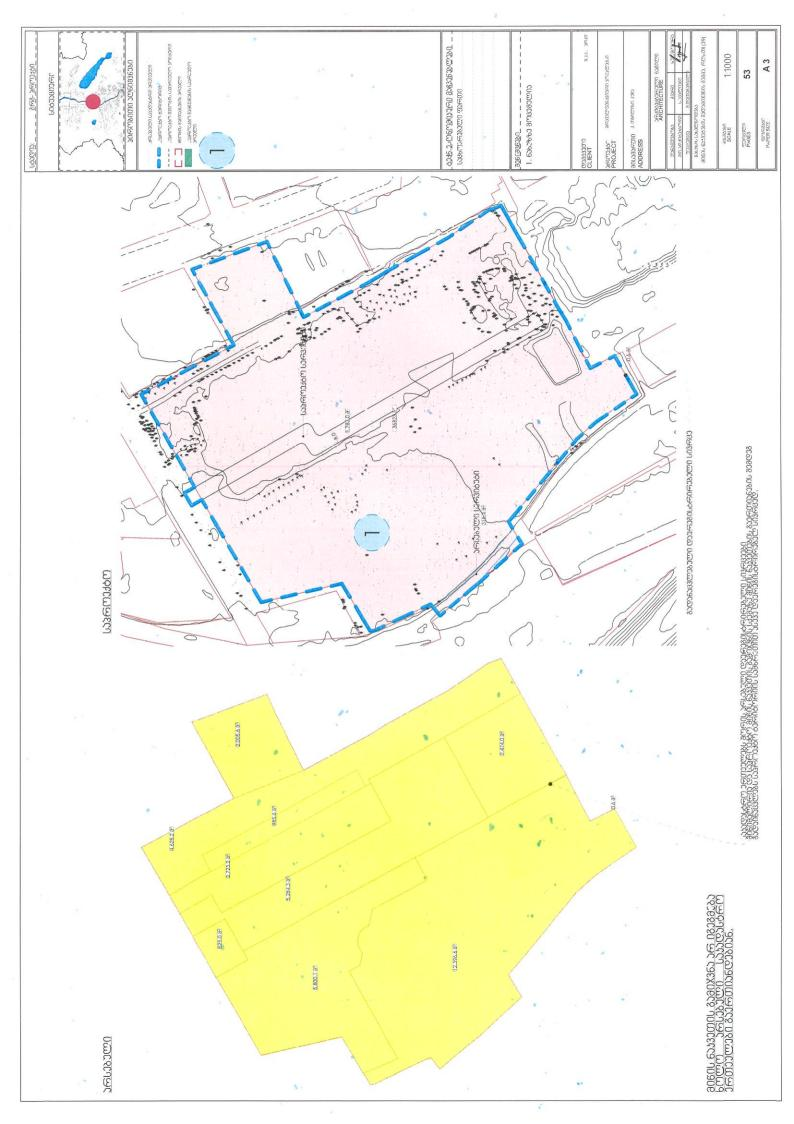
- 2. წინამდებარე განკარგულების პირველი პუნქტით მოწონებული განაშენიანების რეგულირების გეგმის პროექტი დასამტკიცებლად გადაეგზავნოს ქალაქ თბილისის მუნიციპალიტეტის საკრებულოს.
- 3.კონტროლი განკარგულების შესრულებაზე დაევალოს ქალაქ თბილისის მუნიციპალიტეტის მერის პირველ მოადგილეს (ვიცე-მერი) ირაკლი ხმალაძეს.
- 4. ამ განკარგულების გასაჩივრება, დაინტერესებული მხარის მიერ, შესაძლებელია მისთვის განკარგულების გაცნობიდან ერთი თვის ვადაში, თბილისის საქალაქო სასამართლოში (მისამართი: ქ.თბილისი, დავით აღმაშენებლის ხეივანი N64), საქართველოს კანონმდებლობით დადგენილი წესით.

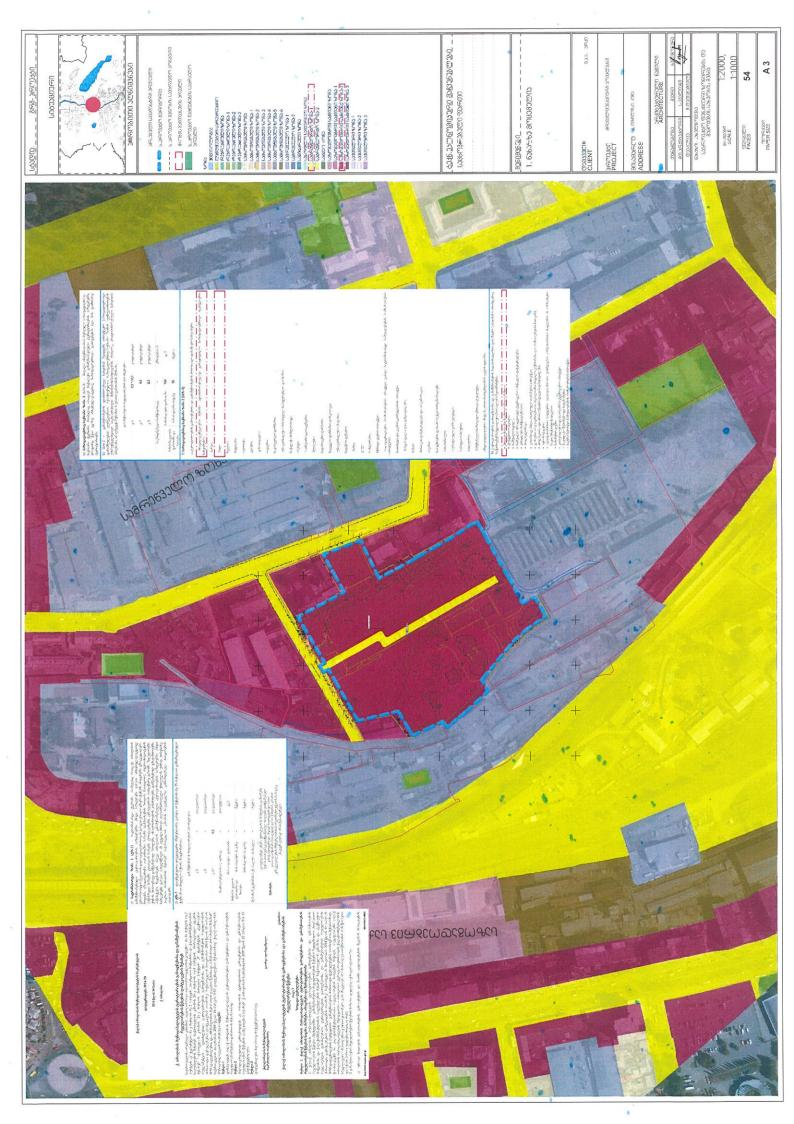
ქალაქ თბილისის მუნიციპალიტეტის მერი

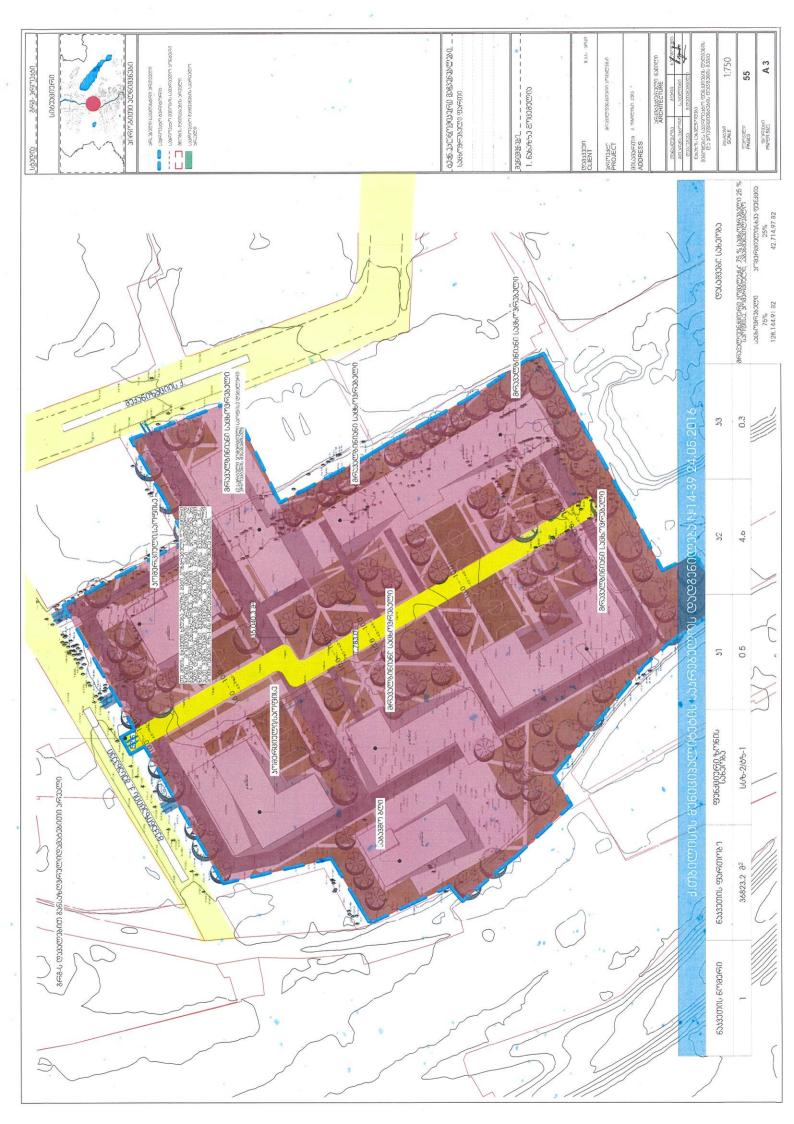
კახა კალაძე

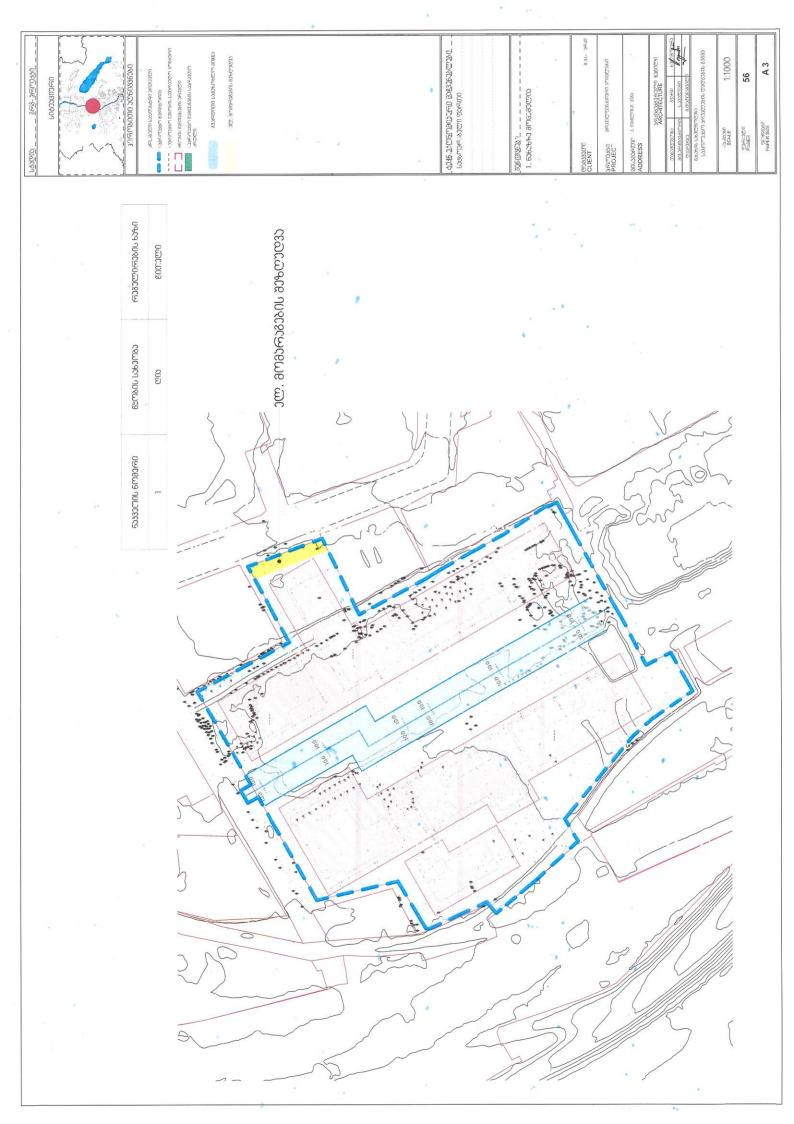


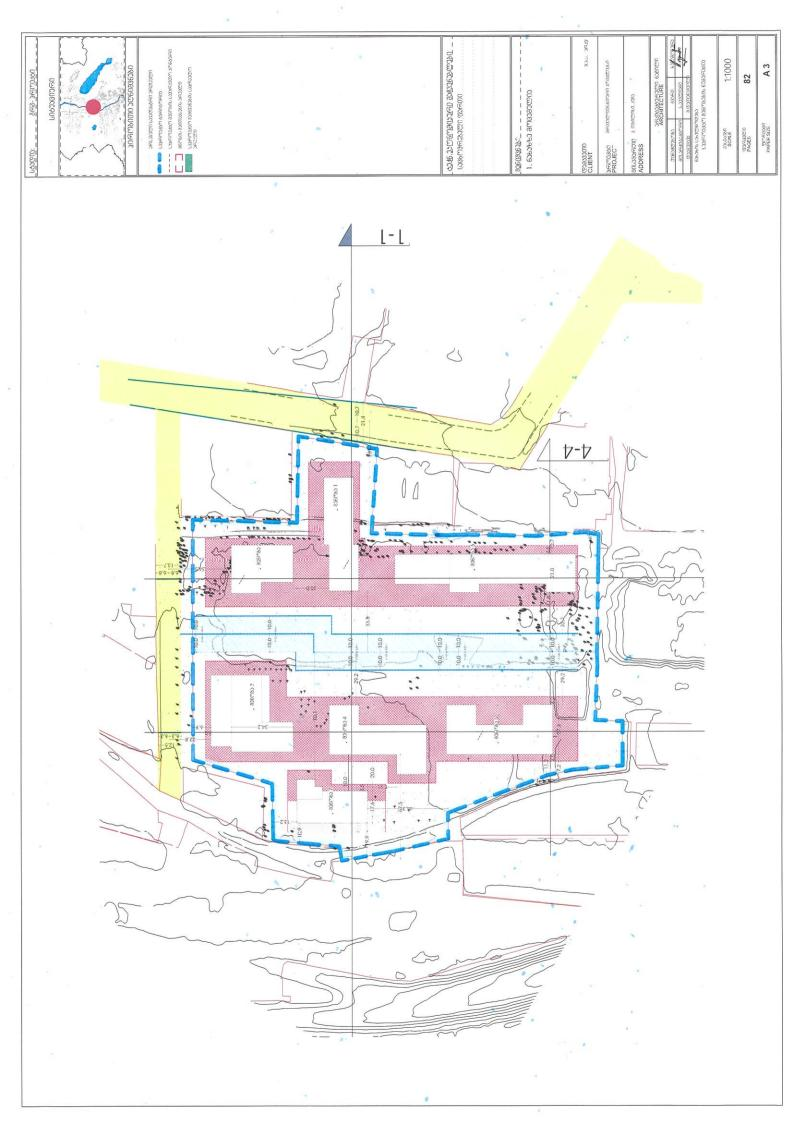
| いたの2380796|| 10の2380796|| 10の2380796|| 10の2380796|| 10の2380796|| 10の2380796|| 10002380796|| 10002380796|| 1000238079|| 1000238079|| 1000238079|| 1000238079|| 1000238079|| 1000238079|| 1000238079|| 1000238079|| 1000238079|| 1000238079|| 1000238079|| 1000238079|| 1000238079|| 1000238079|| 1000238079|| 1000238079|| 1000238079|| 1000238079|| 1000238079|| 1000238079|| 1000238079|| 1000238079|| 1000238079|| 1000238079|| 1000238079|| 1000238079|| 1000238079|| 1000238079|| 1000238079|| 1000238079|| 1000238079|| 1000238079|| 1000238079|| 1000238079|| 1000238079|| 1000238079|| 1000238079|| 1000238079|| 1000238079|| 1000238079|| 1000238079|| 1000238079|| 1000238079|| 1000238079|| 1000238079|| 1000238079|| 1000238079|| 1000238079|| 1000238079|| 1000238079|| 1000238079|| 1000238079|| 1000238079|| 1000238079|| 1000238079|| 1000238079|| 1000238079|| 1000238079|| 1000238079|| 1000238079|| 1000238079|| 1000238079|| 1000238079|| 1000238079|| 1000238079|| 1000238079|| 1000238079|| 1000238079|| 1000238079|| 1000238079|| 1000238079|| 1000238079|| 1000238079|| 1000238079|| 1000238079|| 1000238079|| 1000238079|| 1000238079|| 1000238079|| 1000238079|| 1000238079|| 1000238079|| 1000238079|| 1000238079|| 1000238079|| 1000238079|| 1000238079|| 1000238079|| 1000238079|| 1000238079|| 1000238079|| 1000238079|| 1000238079|| 1000238079|| 1000238079|| 1000238079|| 1000238079|| 1000238079|| 1000238079|| 1000238079|| 1000238079|| 1000238079|| 1000238079|| 1000238079|| 1000238079|| 1000238079|| 1000238079|| 1000238079|| 1000238079|| 1000238079|| 1000238079|| 1000238079|| 1000238079|| 1000238079|| 1000238079|| 1000238079|| 1000238079|| 1000238079|| 1000238079|| 1000238079|| 1000238079|| 1000238079|| 1000238079|| 1000238079|| 1000238079|| 1000238079|| 1000238079|| 1000238079|| 1000238079|| 1000238079|| 1000238079|| 1000238079|| 1000238079|| 1000238079|| 1000238079|| 1000238079|| 1000238079|| 1000238079|| 1000238079|| 1000238079|| 1000238079|| 1000238079|| 1000238079|| 1000238079|| 1000238079|| 1000238079|| 1000238079|| 1000238079|| 1000238079||

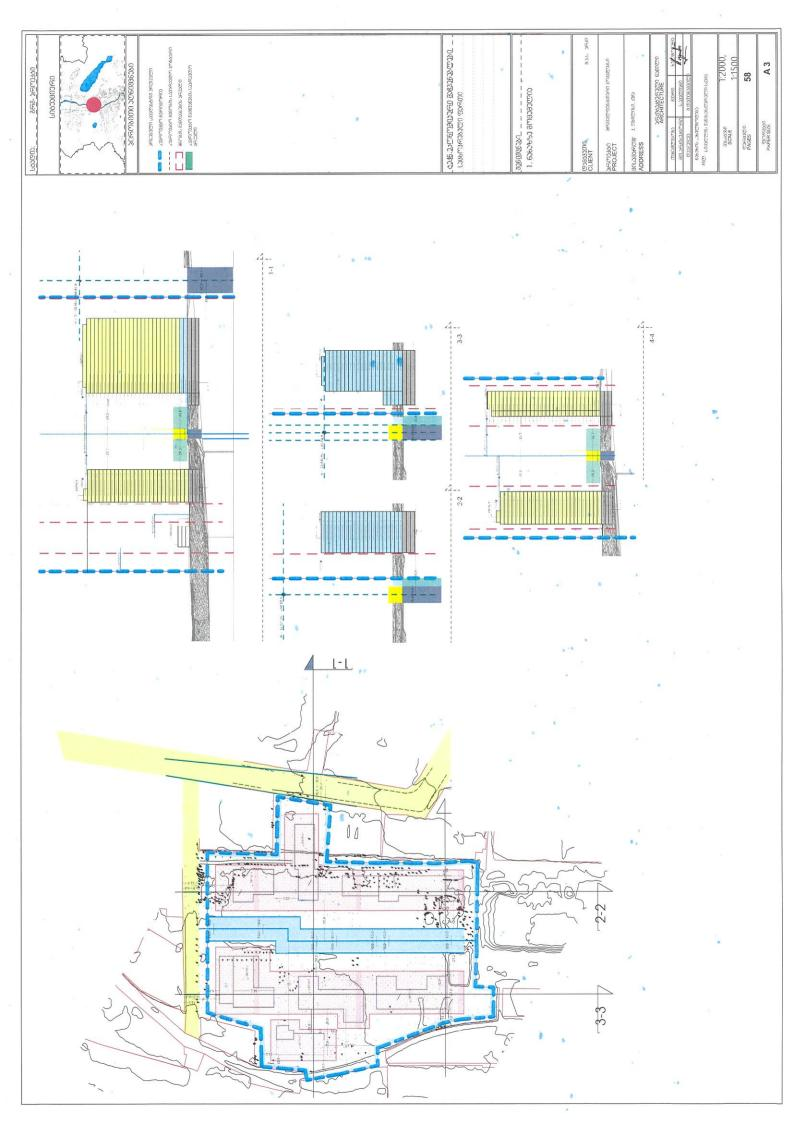


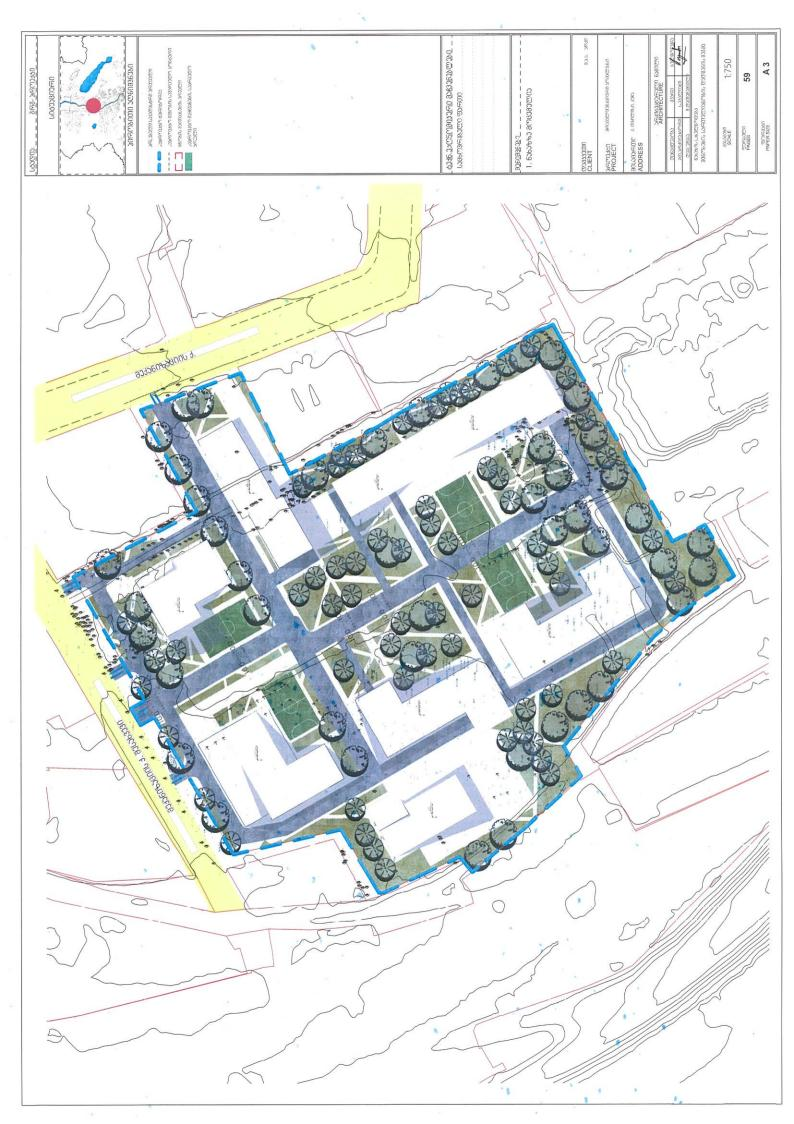


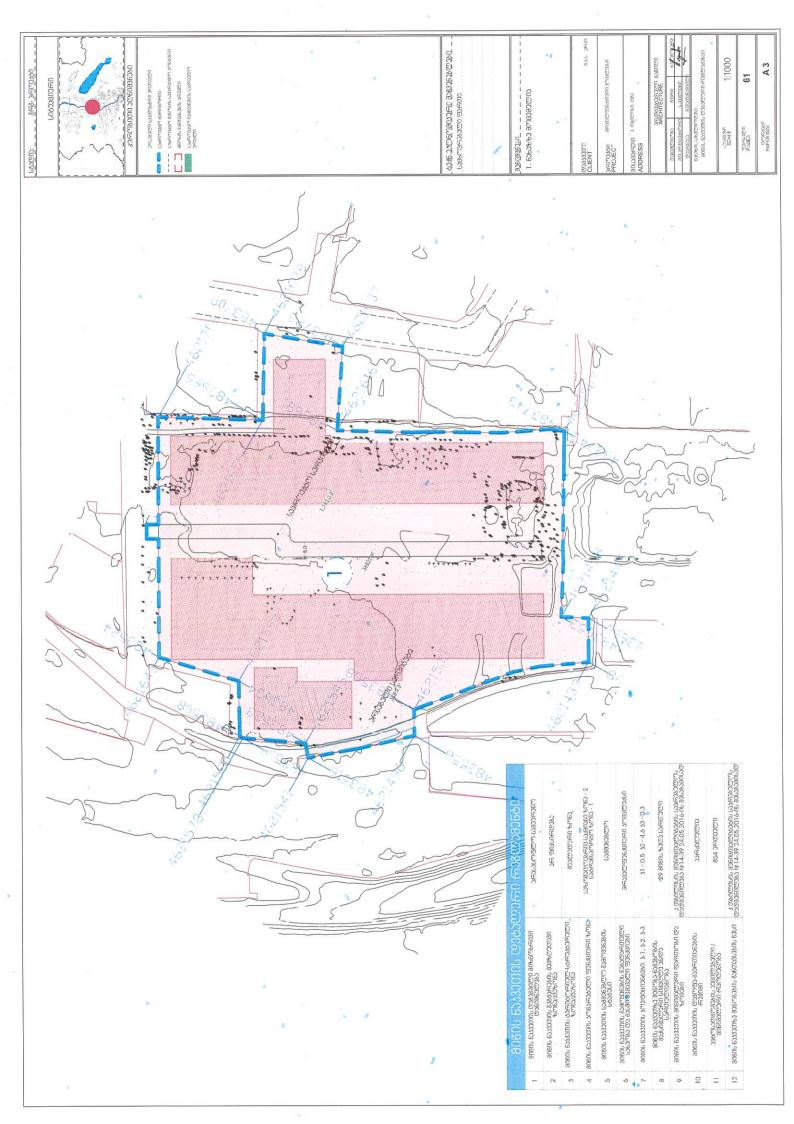


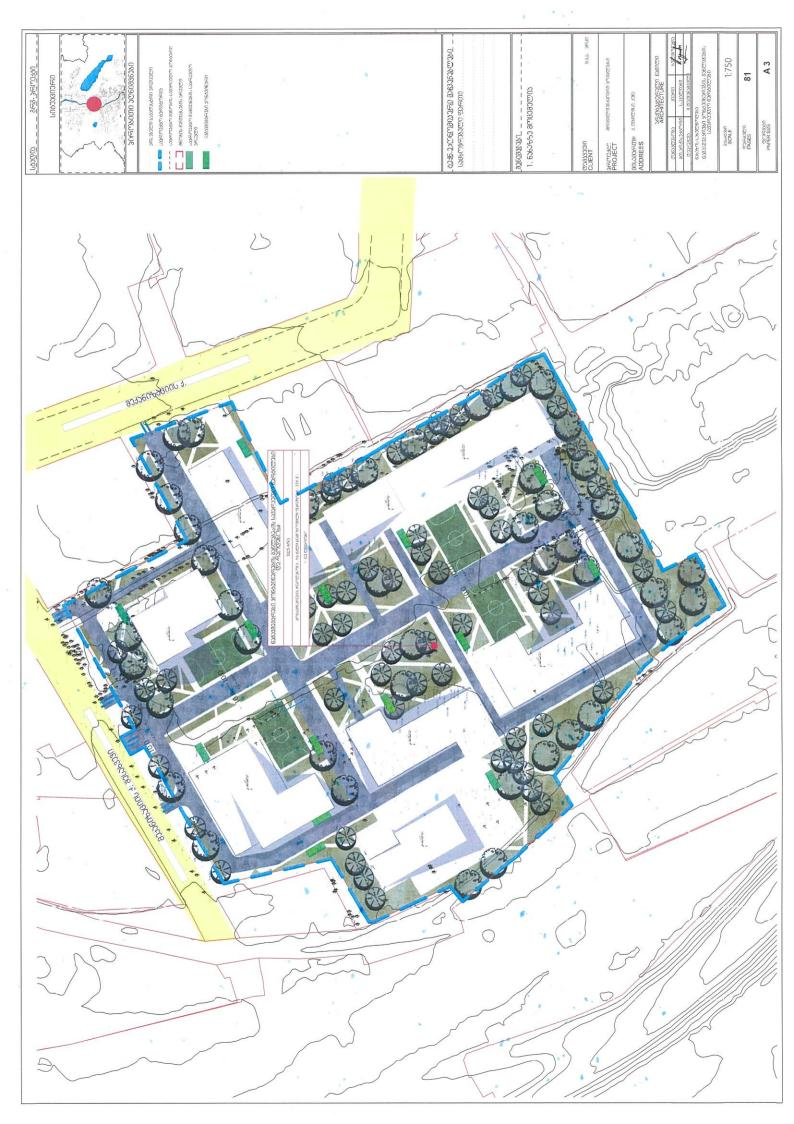














შპს **0**ბ0ლსერ30ს **5**გუფ0

TBILISI MUNICIPALITY CITY HALL TBILSERVICE GROUP LTD





წერილის ნომერი: 62-0120316214

თარიღი: **11/11/2020**

პინი: 3405

ადრესატი: ლევან კიკაბიძე პირადი ნომერი: 01033000063 მისამართი: ყიფშიძის #15

გადაამოწმეთ: document.municipal.gov.ge

ბატონო ლევან,

თქვენი 2020 წლის 10 ნოემბრის №19/01203151622-62 წერილთან დაკავშირებით გაცნობებთ, რომ შპს "თბილსერვის ჯგუფში" განხილული იქნა თქვენს მიერ წარმოდგენილი დოკუმენტაცია და არ არის წინააღმდეგი ნაგავშემკრები ურნების განთავსება განხორციელდეს წარმოდგენილი სქემის მიხედვით.

"დავით ფაჩულია

შპს "თბილსერვის ჯგუფი"-დირექტორი (მოვალეობის შემსრულებელი) გამოყენებულია კვალიფიციური ელექტრონული ზელმოწერა/ ელექტრონული შტამპი





იალაშ თაილისის მუნიციკალიდედის მერია გარემოს დაცვის საქალაქო სამსახური





წერილის ხომერი: 01203152180

თარიღი: 10/11/2020

პინი: 3979

გადაამოწმეთ: document.municipal.gov.ge

ქალაქ თბილისის მუნიციპალიტეტის მერიის გარემოს დაცვის საქალაქო სამსახურმა, კომპენტენციის ფარგლებში, განიხილა მიმდინარე წლის 10 ნოემბრის №0120315933-67 განცხადება, რომელიც ეხება ქალაქ თბილისში, ვახტანგ ნინუას ქუჩა №3-ში არსებულ მიწის ნაკვეთებზე (ს/კ: 01.12.12.001.396, 01.12.12.001.397, 01.12.12.001.109, 01.12.12.001.110, 01.12.12.001.188, 01.12.12.001.189, 01.12.12.001.190, 01.12.12.001.202, 01.12.12.001.203; ფუნქციური ზონა: საზოგადოებრივ-საქმიანი ზონა 2; გამწვანებული ტერიტორიების რუკა: მცირე ნაწილზე - შიდაკვარტალური ურბანული გამწვანება) მრავალფუნქციური კომპლექსის განაშენიანების რეგულირების გეგმის დამტკიცების

საკითხსგაცნობებთ, რომ ზემოაღნიშნული განაშენიანების რეგულირების გეგმის დამტკიცების საკითხთან დაკავშირებით, სამსახურმა კომპეტენციის ფარგლებში დადებითი პოზიცია დააფიქსირა მიმდინარე წლის 10 ნოემბრის №18-01203151854 წერილით. გამომდინარე იქიდან, რომ 2020 წლის 10 ნოემბრის №0120315933-67 განცხადებით წარმოდგენილი დოკუმენტაცია არ ითვალისწინებს ცვლილებებს და არ იკვეთება ახალი საგულისხმო გარემოებები, გარემოს დაცვის საქალაქო სამსახურის პოზიცია რჩება უცვლელი, რომელიც გეცნობათ მიმდინარე წლის 10 ხოემბრის №18-01203151854 წერილით, გთხოვთ იხელმძღვანელოთ აღნიშნული პოზიციით.

გამოყენებულია კვალიფიციური ელექტრონული ხელმოწერა/ელექტრონული შტამპი





თალათ თაილისის მუნიციკალიდედის გერია გარემოს დაცვის სათალათო სამსახური





წერილის ნომერი: 18-01203151854 თარიღი: 10/11/2020

პინი: 0279

4

ქალაქ თბილისის მუნიციპალიტეტის საჯარო სამართლის ი: იურიდიული პირი ქალაქ თბილისის ტრანსპორტისა და ურბანული

განვითარების სააგენტო

მისამართი: თბილისი, შარტავას ქ. N7

გადაამოწმეთ: document.municipal.gov.ge

ქალაქ თბილისის მუნიციპალიტეტის მერიის გარემოს დაცვის საქალაქო სამსახურმა, კომპენტენციის ფარგლებში, განიხილა მიმდინარე წლის 4 ნოემბრის №012030919-67 განცხადება, რომელიც ეხება ქალაქ თბილისში, ვახტანგ ნინუას ქუჩა №3-ში არსებულ მიწის ნაკვეთებზე (ს/კ: 01.12.12.001.396, 01.12.12.001.397, 01.12.12.001.109, 01.12.12.001.110, 01.12.12.001.188, 01.12.12.001.189, 01.12.12.001.190, 01.12.12.001.202, 01.12.12.001.203; ფუნქციური ზონა: საზოგადოებრივ-საქმიანი ზონა 2; გამწვანებული ტერიტორიების რუკა: მცირე ნაწილზე - შიდაკვარტალური ურბანული გამწვანება) მრავალფუნქციური კომპლექსის განაშენიანების რეგულირების გეგმის დამტკიცების საკითხს.

გაცნობებთ, რომ განცხადებლის მიერ წარმოდგენილ მწვანე ნარგავების ხარისხობრივი შეფასების შესახებ გაცემულ საექსპერტო დასკვნაში 01.12.12.001.202, 01.12.12.001.189 და 01.12.12.001.396 საკადასტრო ერთეულებზე აღწერილი 11 ძირი (№62, 66, 78-79, 82, 122, 124, 163, 176, 221, 237) მწვანე ნარგავი განეკუთვნება ხილ-კენკროვანთა სახელბას "ქალაქ თბილისის საზღვრებში და მიმდებარე ტერიტორიაზე არსებული მწვანე ხარგავებისა და სახელმწიფო ტყის ფონდის განსაკუთრებული დაცვის შესახებ" საქართველოს კანონის (შემდგომში - კანონი) შე-7 მუხლის მე-5 პუნქტისა და "ქ. თბილისის მუნიციპალიტეტის ტერიტორიაზე მწვანე ნარგავების დაცვის, მოვლისა და აღდგენის წესის დამტკიცების შესახებ" ქალაქ თბილისის მუნიციპალიტეტის საკრებულოს 2014 წლის 12 დეკემბრის №17-55 დადგენილების (შემდგომში - დადგენილება) 25-ე მუხლის მე-5 პუნქტის თანახმად, კერძო საკუთრებაში არსებულ ტერიტორიაზე ხილ-კენკროვანი ნარგავების მოჭრა/გადარგვა არ საჭიროებს უფლებამოსილი ორგანოს ნებართვას, გარდა იმ შემთხვევისა, როდესაც დაინტერესებული პირი გეგმავს 15 და მეტი, 12 სმ-ზე მეტი დიამეტრის მქონე ხილ-კენკროვანი ნარგავის მოჭრას. გამომდინარე იქიდან, რომ ზემოაღნიშნული მწვანე ნარგავები განეკუთვნება ხილ-კენკროვანთა სახეობას და რაოდენობა არ აღემატება 15 ერთეულს, მათი მოჭრა/გადარგვა არ საჭიროებს უფლებამოსილი ორგანოს ნებართვას.

აქვე, გაცნობებთ, რომ კანონის მე-6 მუხლის მე-6 პუნქტის "ბ" ქვეპუნქტისა და დადგენილების 26-ე მუხლის პირველი პუნქტის "ბ" ქვეპუნქტის საფუძველზე და საექსპერტო დასკვნის გათვალისწინებით, სამშენებლოდ გამოსაყენებელი ტერიტორიის ზეხმელი/ხმობადი/ფაუტი ხეებისაგან გამოთავისუფლების მიზნით, სამსახური თანახმაა 01.12.12.001.203 საკადასტრო ერთეულზე მოიჭრას ერთი ძირი ხმობადი (№25) იაპონური ჭანჭყატი, ასევე 01.12.12.001.396 საკადასტრო ერთეულზე ერთი ძირი ზეხმელი (№134), ერთი ძირი ხმობადი (№227) და ერთი ძირი ფაუტი (№232) მარადმწვანე კვიპაროსი (ჯამში - 4 ერთეული), მშენებლობის ნებართვის გაცემის პროცესში უფლებამოსილი ორგანოს მიერ გაცემული ნებართვის საფუძველზე.

რაც შეეხება საპროექტო ტერიტორიაზე არსებული, პროექტის განხორციელებისათვის ხელისშემშლელი მწვანე ნარგავების გადარგვის საკითხს, გამომდინარე იქიდან, რომ წარმოდგენილ მწვანე ნარგავების ხარისხობრივი შეფასების შესახებ გაცემულ საექსპერტო დასკვნაში აღწერილი 201 **ძირი მწვანე ნარგაგის** დიამეტრი არ აღემატება 25 სანტიმეტრს და ექსპერტის მიერ დადასტურებულია მათი გადარგვის შესაძლებლობა, დადგენილების 21-ე მუსლის 1^1 პუნქტისა და 21^2 მუსლის საფუძველზე, სამსახური თანახმაა გადაირგოს საექსპერტო დასკვნაში აღწერილი 201 **ძირი** (1^2 28-49; 50-54, 61; 64-65, 67-70, 72-75, 77, 80, 81, 83-90, 98-103, 106, 108, 111-121, 123, 139, 145-146, 158-162, 164-171, 173-175, 178-182, 186-189, 194, 197-199, 204-205, 220, 222, 226, 234-236, 238-248, 257-288, 293, 299,

306, 315, 320, 322-325, 327-333, 341-342, 347, 377-382) მწვანე ნარგავი, მშენებლობის ნებართვის გაცემის პროცესში, დეტალური პროექტირების დროს უფლებამოსილი ორგანოს მიერ გაცემული ნებართვის საფუძველზე.

ამასთანავე, გაცნობებთ, რომ საპროექტო ტერიტორიაზე არსებული, საექსპერტო დასკვნაში აღწერილი 20 ძირი ჯანსადი (№105 D=36.9 - მტირალა ტირიფი; №127 D=43.9, №142 D=55.1, №144 D=48.7, №151 D-87, №157 D-57, №153 D-39.5, №154 D-37, №155 D=26, №156 D=73, №157 D=76, №172 D=64, №190 D=46, №218 D=47.6, №219 D=60.4, №223 D=108, №224 D=84, № 225 D=64.5, №233 D=99.3 - მარადმწვანე გვიპაროსი; №207 D=81 - პიმალაის გედარი) მწვანე ნარგავის დიამეტრი აღემატება 25 სანტიმეტრს დადგენილების მე-2 მუხლის 41-ე პუნქტის თანახმად, სე, რომლის დიამეტრი აღემატება 25 სანტიმეტრს წარმოადგენს დიდტანიან ეგზემპლარს, ტექნიკური პირობების გათვალისწინებით, დიდტანიანი ზეების ბუნებრივი გარემოდან ამოღება/გადარგვა მოითხოვს ცალკეულ შემთხვევებზე დეტალური ინსტრუქციის მომზადებას მწვანე ნარგავების ფიზიკური მახასიათებლების, მდებარეობისა და სამუშაოს სირთულის მიხედვით. დადგენილების 21 მუხლის 1¹ პუნქტისა და 21¹ მუხლის საფუძველზე და საექსპერტო დასკვნის გათვალისწინებით, სამსახური თანახმაა გადაირგოს ზემოაღნიშნული მწვანე ნარგავები მშენებლობის ნებართვის გაცემის ¹ პროცესში, დეტალური პროექტირების დროს უფლებამოსილი ორგანოს მიერ გაცემული ნებართვის საფუმველზე, რისთვისაც განმცხადბელმა უნდა წარადგინოს თითოეულ სეზე უფლებამოსილი პირის მიერ ინდივიდუალურად შედგენილი გადარგვის ტექნიკური დოკუმენტაცია და წერილობითი დასტური იმ კომპანიიდან, რომელსაც გააჩნია შესაბამისი სპეცტექნიკა და განახორციელებს გადარგვის სამუშაოებს

აქვე გაცნობებთ, რომ წარმოდგენილი გამწვანების პროექტის ფარგლებში ტერიტორიაზე გასამწვანებლად შემოთავაზებული მწვანე ნარაგავების რაოდენობა (არსებული: 5 ძირი იუკა, 33 ძირი აილანთუსი, 5 ძირი ამერიკული ნეკერჩხალი, 44 ძირი თეთრი აკაცია, 28 ძირი მარადმწვანე კვიპაროსი, 2 ძირი ჰიმალაის კედარი, ერთი ძირი იაპონური სოფორა, ერთი ძირი ცხენის წაბლი, 2 ძირი თეთრი ხვალო, ერთი ძირი იუდას ხე, 2 ძირი კორპის თელა, ასევე გადასარგავი: 52 ძირი იუკა, 15 ძირი იაპონური ჭანჭყატი, 60 ძირი აილანთუსი, 6 ძირი ამერიკული ნეკერჩხალი, 38 ძირი თეთრი აკაცია, 18 ძირი მარადმწვანე კვიპაროსი, 5 ძირი ფინიკის პალმა, ერთი ძირი აგავა, ერთი ძირი ჰიმალაის კედარი, 2 ძირი მტირალა ტირიფი, 7 ძირი იაპონური სოფორა, ერთი ძირი იფანი, ერთი ძირი ცხენის წაბლი, 4 ძირი ჭადარი, 2 ძირი თეთრი ხვალო, 2 ძირი ჩვეულებრივი კაკალი, ერთი ძირი კანადური ვერხვი და საპროექტოდ დასარგავი: 42 ძირი იაპონური სოფორა, 65 ძირი ცაცხვი კავკასიური, 64 ძირი მინდვრის ნეკერჩხალი, 33 ძირი ჰიმალაის კედარი, ჯამში - 544 ერთეული) სრულად იოვისებს კ-3 გამწვანების კოეფიციენტის საანგარიშო ფართობს (6 758.8 მ²).

იმის გათვალისწინებით, რომ გასამწვანებლად შემოთავაზებული მწვანე ნარგავები გამოირჩევა მრავალფეროვნებით, (ხე-მცენარეების სახეობები შერჩეულია ქ. თბილისის მუნიციპალიტეტის მთავრობის 2018 წლის 8 თებერვლის №05.14.147 განკარგულებით დამტკიცებული პრიორიტეტული ხეების სიიდან) და ისინი ქ. თბილისის კლიმატისა და ლანდშაფტის შესაბამისია, სამსახური თანახმაა წარმოდგენილი საზით შეითანხმოს გამწვანების (დენდროლოგიური) პროექტი.

ყოველივე ზემოაღნიშნულიდან გამომდინარე, სამსახური კომპეტენციის ფარგლებში თანახმაა 01.12.12.001.396, 01.12.12.001.397, 01.12.12.001.109, 01.12.12.001.110, 01.12.12.001.188, 01.12.12.001.189, 01.12.12.001.190, 01.12.12.001.202 და 01.12.12.001.203 საკადასტრო ერთეულებზე დამტკიცდეს მრავალფუნქციური კომპლექსის განაშენიანების რეგულირების გეგმა.

გიგა გიგაშვილი

პირველადი სტრუქტურული ერთეულის ხელმძღვანელი (საქალაქო სამსახურის უფროსი) გამოყენებულია კვალიფიი გამეტრიციური ელექტრონული ზელმოწერა/ ელექტრონული შტამპი



ᲥᲐᲚᲐᲥ ᲗᲑᲘᲚᲘᲡᲘᲡ ᲛᲣᲜᲘᲪᲘᲞᲐᲚᲘᲢᲔᲢᲘᲡ ᲡᲐᲭᲐᲠᲝ ᲡᲐᲛᲐᲠᲗᲚᲘᲡ ᲘᲣᲠᲘᲓᲘᲣᲚᲘ ᲞᲘᲠᲘ – ᲥᲐᲚᲐᲥ ᲗᲑᲘᲚᲘᲡᲘᲡ ᲛᲣᲜᲘᲪᲘᲞᲐᲚᲘᲢᲔᲢᲘᲡ ᲢᲠᲐᲜᲡᲞᲝᲠᲢᲘᲡᲐ ᲓᲐ ᲣᲠᲑᲐᲜᲣᲚᲘ ᲒᲐᲜᲕᲘᲗᲐᲠᲔᲑᲘᲡ ᲡᲐᲐᲒᲔᲜᲢᲝ



წერილის ნომერი: **01203152830**

თარიღი: 10/11/2020

პინი: **0867**

გადაამოწმეთ: document.municipal.gov.ge

2020 წლის 10 ნოემბრის N 0120315933-67 განცხადების პასუხად, რომელიც შეეხება ქალაქ თბილისში, ნაძალადევის რაიონში ვ.ნინუას ქ. N3-ში არსებულ მიწის ნაკვეთებზე (ს/კ: 01.12.12.001.203; 01.12.12.001.109; 01.12.12.001.110; 01.12.12.001.188; 01.12.12.001.189; 01.12.12.001.190; 01.12.12.001.396; 01.12.12.001.397) განაშენიანების რეგულირების გეგმის დამტკიცების საკითხს, გაცნობებთ:

სსიპ - ტრანსპორტისა და ურბანული განვითარების საგენტოს საგზაო მოძრაობის დაგეგმვის სამსახურმა შეისწავლა წარმოდგენილი წინასაპროექტო კვლევა და ტრანსპორტზე ზეგავლენის შეფასების ანგარიში.

აღნიშნულ პროექტთან დაკავშირებით, სამსახურმა დადებითი პოზიცია დააფიქსირა განაშენიანების რეგულირების გეგმის გეგმარებითი დავალების დამტკიცების ეტაპზე 2020 წლის 10 ივნისის N 01201621205-67 განცხადების პასუხად N 16-01201682312 წერილით.

ვინაიდან, პროექტი და სატრანსპორტო კვლევა არ ითვალისწინებს არსებით ცვლილებებს და არ იკვეთება ახალი საგულისხმო გარემოებები, სსიპ - ტრანსპორტისა და ურბანული განვითარების სააგენტოს საგზაო მოძრაობის დაგეგმვის სამსახურის პოზიცია რჩება უცვლელი.

ზემოაღნიშნულიდან გამომდინარე, თავისი კომპეტენციის ფარგლებში, სამსახური არ არის აღნიშნული განაშენიანების რეგულირების გეგმის დამტკიცების წინააღმდეგი.

> გამოყენებულია კვალიფიციური ელექტრონული ხელმოწერა/ელექტრონული შტამპი





ᲥᲐᲚᲐᲥ ᲗᲑᲘᲚᲘᲡᲘᲡ ᲛᲣᲜᲘᲪᲘᲞᲐᲚᲘᲢᲔᲢᲘᲡ ᲡᲐቴᲐᲠᲝ ᲡᲐᲛᲐᲠᲗᲚᲘᲡ ᲘᲣᲠᲘᲓᲘᲣᲚᲘ ᲞᲘᲠᲘ

ᲥᲐᲚᲐᲥ ᲗᲑᲘᲚᲘᲡᲘᲡ ᲛᲣᲜᲘᲪᲘᲞᲐᲚᲘᲢᲔᲢᲘᲡ ᲢᲠᲐᲜᲡᲞᲝᲠᲢᲘᲡ ᲒᲐᲜᲕᲘᲗᲐᲠᲔᲑᲘᲡ ᲡᲐᲐᲒᲔᲜᲢᲝ



წერილის ნომერი. 16-01201682312

თარიღი: 16/06/2020

პინი: 0645

ადრესატი: სსიპ ქალაქ თბილისის მუნიციპალიტეტის ურბანული

განვითარების სამსახური მისამართი: თბილისი, შარტავას ქ. N7

გადაამოწმეთ: document.municipal.gov.ge

სსიპ - ურბანული განვითარების სამსახურის უფროსს,

ვიქტორ წილოსანს

ბატონო ვიქტორ,

2020 წლის 10 ივნისის N 01201621205-G7 წერილის პასუხად, რომელიც შეეხება ქალაქ თბილისში, ნაძალადევის რაიონში ვ.ნინუას ქ. #3 არსებულ მიწის ნაკვეთებზე (ს/კ. 01.12.12.001.203, 01.12.12.001.109; 01.12.12.001.110; 01.12.12.001.188; 01.12.12.001.189; 01.12.12.001.190; 01.12.12.001.202; 01.12.12.001.396; 01.12.12.001.397) განაშენიანების რეგულირების გეგმის გეგმარებითი დავალების დამტკიცების საკითსს, გაცნობებთ:

სსიპ - ტრანსპორტის განვითარების სააგენტომ განისილა აღნიშნული პროექტი და ტრანსპორტზე ზეგავლენის შეფასების ანგარიში. თავისი კომპეტენციის ფარგლებში, ფაქტობრივი მდგომარეობისა და წარმოდგენილი დოკუმენტაციის გათვალისწინების საფუძველზე გააანალიზა მოსალოდნელი ზეგავლენა.

საზოგადოებრივი ტრანსპორტის მომსახურების დონე მიმდებარე ტურიტორიისთვის ფაქტობრივი მდგომარეობით დაძაკძაყოფილებელია. საპროექტო ტერიტორიისთვის ავტობუსების გაჩერებები მისაწვდომობის ფარგლებშია და გააჩნია რეზერვი, ასევე 10-15 წუთის ფეხით სავალზეა მეტრო. პროექტის განხორციელების შემდგომ რეზერვები საგრძნობლად დაიტვირთება, თუმცა ამავე დროს, ახალი საავტობუსე ქსელის მიმდინარე კვლევის ფარგლებში მიმდებარე ქუჩებზე განახლდება და გაუმჯობესდება მეორადი საქალაქო და საუბხო შემკრები საზ. ტრანსპორტის ქსელი, ასევე თ. ერისთავის ქუჩა ძოიაზრება, როგოც ტრანსპორტის დერეფანი (კარგად შეკავშირებული, ხშირი და მაღალი მოცულობის ქსელი). შესაბამისად გაჩნდება დამატებითი რეზერვები. აღნიშნული მნიშვნელოვნად გააუმჯობესებს საზოგადოებრივი ტრანსპორტის მომსახურების დონეს და შესაძლებელს გახდის მოდალურ განაწილებაში საზოგადოებრივი ტრანსპორტის მოდალურ განაწილებაში საზოგადოებრივი ტრანსპორტის მოდალურ განაწილებაში საზოგადოებრივი ტრანსპორტის მომსახურების დონეს და შესაძლებელს გახდის მოდალურ განაწილებაში საზოგადოებრივი ტრანსპორტის წილის გაზრდას.

საპროექტო ტერიტორიის მიმდებარედ მოსაწესრიგებელია საფეხმავლო ინფრასტრუქტურა. კვლევის მიხედვით საპროექტო ტერიტორიის მიმდებარედ ტროტუარების დიდი ნაწილი მოსაწესრიგებელი და სარეაბილიტაციოა. საქვეითე ინფრასტრუქტურის მოწესრიგება მერიის სატრანსპორტო პოლიტიკის მნიშვნელოვანი ნაწილია. წარმოდგენილი კვლევა და რეკომენდაციები განხილული და გათვალისწინებული იქნება სამომავლოდ, მიმდებარე ტერიტორიების განახლება/რეაბილიტაციის, ასევე საზოგადოებრივი ტრანსპორტის მომსახურების გაუმჯობესებისთვის შემუშავებულ პროექტებში.

საგზაო ინფრასტრუქტურის თვალსაზრისით მიმდებარე კვანძების რამოდენიმე მიმართულებაზე შეინიშნება გადატვირთულობა. სატრანსპორტო საშუალებების გამტარუნარიანობის ერთ-ერთი შემაფერხბელი გარემოება არის შუქნიშნის სიგნალებით რეგულირებული გადაკვეთები, მაგრამ გადაკვეთის გავლის შემდეგ ყველა მიმართულებას აქვს საკმაოდ დიდი გამტარუნარიანობის რეზერვი. დაგეგმილი პროექტი განზორციელების შემდგომ ვერ მოახდენს არსებით უარყოფით ზეგავლენას საგზაო ინფრასტრუქტურაზე, იმის გათვალისწინებით, რომ მიმდებარე ქუჩებზე საზოგადოებრივი ტრანსპორტის ქსელის გაუმჯებოსების შემდგომ მოსალოდნელია კვანძებზე არსებული მდგომარეობის საგრძნობლად განმუხტვა.

ამასთანავე, გაცნობებთ, რომ განაშენიანების რეგულირების გეგმის დამტკიცების ეტაპზე განმცხადებელმა შესათანხმებლად უნდა წარმოადგინოს საგზაო მოძრაობის ორგანიზების სქემა, რომლის შიდა გეგმარებაში (არსებობის შემთხვევაში) და საკადასტრო საზღგრის მიმდებარედ გათვალისწინებული უნდა იყოს 2.5 მეტრი სიგანის ტროტუარი.

სსიპ-ტრანსპორტის განვითარების სააგენტო არ არის აღნიშნული განაშენიანების რეგულირების გეგმის გეგმარებითი დავალების დამტკიცების წინააღმდეგი.

პატივისცემით,

დავით ჯაიანი

სააგენტოს უფროსი (დროებით მოვალეობის შემსრულებელი) გამოყენებულია კვალიფიციური ელექტრონული ზელმოწერა/ ელექტრონული შტამპი





ᲥᲐᲚᲐᲥ ᲗᲑᲘᲚᲘᲡᲘᲡ ᲛᲣᲜᲘᲪᲘᲞᲐᲚᲘᲢᲔᲢᲘᲡ

ᲡᲡᲘᲞ ᲥᲝᲜᲔᲑᲘᲡ ᲛᲐᲠᲗᲕᲘᲡ ᲡᲐᲐᲒᲔᲜᲢᲝ





წერილის წომერი: **61-01203152914**

თარიღი: 10/11/2020

პინი: 7550

ქალაქ თბილისის მუნიციძალიტეტის საჯარო საძართლის

იურიდიული პირი ქალაქ თბილისის ტრანსპორტისა და ურბანული

განვითარების სააგენტო

მისამართი: თბილისი, შარტავას ქ. N7

გადაამოწმეთ: document.municipal.gov.ge

სსიპ ქონების მართვის სააგენტომ, კომპეტენციის ფარგლებში განიხილა თქვენი 2020 წლის 09 ნოემბრის N16-01203143019 (10.11.20 N12-0120315227-61) წერილი, რომელიც ეხება ქ. თბილისში, ვახტანგ ნინუას ქუჩა N3-ში განაშენიანების რეგულირების გეგმის დამტკიცების საკითხს. ვინაიდან, წარმოდგენილი საპროექტო წინადადებით, საზოგადოებრივი სივრცისა და საავტომობილო გზის მოწყობა, იგეგმება მიმდებარედ არსებული დაურეგისტრირებელი ტერიტორიის გამოყენებით, ითხოვთ სააგენტოს პოზიციის დაფიქსირებას.

აღნიშნულთან დაკავშირებით გაცნობებთ, რომ სსიპ ქონების მართვის სააგენტო, არ არის წინააღმდეგი დაინტერესებაში არსებული ტერიტორია, მოექცეს განაშენიანების რეგულირების გეგმის საპროექტო არეალში და მისი განვითარება მოხდეს N012030919-67 ელექტრონული განაცხადით

წარმოდგენილი საპროექტო წინადადების შესაბამისად.

პატივისცემით,

ირაკლი თავართქილაძე

სააგენტოს უფროსი

გამოყენებულია კვალიფიციური ელექტრონული ზელმოწერა/ ელექტრონული შტამპი

