

ᲥᲐᲚᲐᲥ ᲗᲑᲘᲚᲘᲡᲘᲡ ᲛᲣᲜᲘᲪᲘᲞᲐᲚᲘᲢᲔᲢᲘᲡ ᲡᲐᲙᲠᲔᲑᲣᲚᲝ



გელევე № ³⁸¹

"____ დეკემბერი ____ 2020 წ

ქ. 0) የ 10 ක

ქალაქ თბილისში, ლეო კვაჭამის მე-2 შესახვევი №11; სოფელი თხინვალა; ქალაქ თბილისში, ლისზე მდებარე მიწის ნაკვეთებზე (საკადასტრო კოდები: №72.16.23.924; №72.16.23.925; №72.16.15.339; №72.16.23.983; №72.16.18.296; №72.16.23.984) და მიმდებარედ უფლებადაურეგისტრირებელ ტერიტორიაზე სააგარაკე-დასასვენებელი საცხოვრებელი სახლების განაშენიანების რეგულირების გეგმის დამტკიცების თაობაზე

საქართველოს ორგანული კანონის - "ადგილობრივი თვითმმართველობის კოდექსი" მე-16 მუხლის მე-2 პუნქტის "ე" ქვეპუნქტის, 61-ე მუხლის მე-2 პუნქტის, 73-ე მუხლის მე-2 პუნქტის "თ" ქვეპუნქტის, ქალაქ თბილისის მუნიციპალიტეტის საკრებულოს 2016 წლის 24 მაისის №14–39 დადგენილებით დამტკიცებული "ქ. თბილისის მუნიციპალიტეტის ტერიტორიების გამოყენებისა და განაშენიანების რეგულირების წესების", ქალაქ თბილისის მუნიციპალიტეტის მთავრობის 2020 წლის 25 ნოემბრის №20.1390.1721 განკარგულების შესაბამისად, ქ. თბილისის მუნიციპალიტეტის საკრებულო ადგენს:

1. დამტკიცებულ იქნას ქალაქ თბილისში, ლეო კვაჭამის მე-2 შესახვევი №11; სოფელი თხინვალა; ქალაქ თბილისში, ლისზე მდებარე მიწის ნაკვეთებზე (საკადასტრო კოდები: №72.16.23.924; №72.16.23.925; №72.16.15.339; №72.16.23.983; №72.16.18.296; №72.16.23.984) და მიმდებარედ უფლებადაურეგისტრირებელ ტერიტორიაზე სააგარაკე-დასასვენებელი საცხოვრებელი სახლების განაშენიანების რეგულირების გეგმის პროექტი, ქალაქ თბილისის მუნიციპალიტეტის სსიპ - ქალაქ თბილისის მუნიციპალიტეტის ტრანსპორტისა და ურბანული განვითარების სააგენტოს ოფიციალურ ვებ - გვერდზე <u>www.ms.gov.ge</u> რეგისტრირებული №01201823745-67 (№ 01203002335-67; №0120301668-67) განაცხადის და თანდართული დოკუმენტაციის შესაბამისად;

 აღნიშნული განკარგულების შესაბამისად, გასატარებელი ღონისძიებების განხორციელება დაევალოს ქალაქ თბილისის მუნიციპალიტეტის სსიპ - ქალაქ თბილისის მუნიციპალიტეტის ტრანსპორტისა და ურბანული განვითარების სააგენტოს.

3. განკარგულება ძალაშია ხელმოწერისთანავე.

4. განკარგულება, ერთი თვის ვადაში, შეიძლება გასაჩივრდეს თბილისის საქალაქო სასამართლოს ადმინისტრაციულ საქმეთა კოლეგიაში (მისამართი: ქ. თბილისი, დავით აღმაშენებლის ხეივანი, №64), კანონმდებლობით დადგენილი წესით.

ქალაქ თზილისის მუნიციპალიტეტის საკრებულოს თავმჯდომარე

t.

გიორგი ტყემალაძე



ᲥᲐᲚᲐᲥ ᲗᲑᲘᲚᲘᲡᲘᲡ ᲛᲣᲜᲘᲪᲘᲞᲐᲚᲘᲢᲔᲢᲘᲡ ᲛᲗᲐᲕᲠᲝᲑᲐ



განკარგულება - N 20.1390.1721 <u>25 / ნღემბერი / 2020 წ.</u>

ქალაქ თბილისში, ლეო კვაჭაძის მე-2 შესახვევი N11; სოფელი თხინვალა; ქალაქ თბილისში, ლისზე მდებარე მიწის ნაკვეთებზე (საკადასტრო კოდები: N72.16.23.924; N72.16.23.925; N72.16.15.339; N72.16.23.983; N72.16.18.296; N72.16.23.984) და მიმდებარედ უფლებადაურეგისტრირებელ ტერიტორიაზე სააგარაკე-დასასვენებელი საცხოვრებელი სახლების განაშენიანების რეგულირების გეგმის პროექტის მოწონების თაობაზე

ქალაქ თბილისის მუნიციპალიტეტის სხიპ - ქალაქ თბილისის მუნიციპალიტეტის ტრანსპორტისა და ურბანული განვითარების სააგენტოს 2020 წლის 30 ივნისს N01201823745-67 (N 01203002335-67; N0120301668-67) განცხადებით მიმართა გიორგი ლაბარტყავამ (პ/ნ 01024039631) და მოითხოვა ქალაქ თბილისში, ლეო კვაჭაძის მე-2 შესახვევი N11; სოფელი თხინვალა; ქალაქ თბილისში, ლისზე მდებარე მიწის ნაკვეთებზე (საკადასტრო კოდები: N72.16.23.924; N72.16.23.925; N72.16.15.339; N72.16.23.983; N72.16.18.296; N72.16.23.984) და მიმდებარედ უფლებადაურეგისტრირებელ ტერიტორიაზე სააგარაკე-დასასვენებელი საცხოვრებელი სახლების განაშენიანების რეგულირების გეგმის პროექტის დამტკიცება.

საპროექტო ტერიტორია მდებარეობს ქალაქ თბილისში, ლეო კვაჭაძის მე-2 შესახვევი N11; სოფელი თხინვალა; ქალაქ თბილისში, ლისზე მდებარე მიწის ნაკვეთებზე (საკადასტრო კოდები: N72.16.23.924; N72.16.23.925; N72.16.15.339; N72.16.23.983; N72.16.18.296; N72.16.23.984) და მიმდებარედ უფლებადაურეგისტრირებელ ტერიტორიაზე. ტერიტორიის ფართობი: 5970 კვ.მ; საპროექტო არეალი მოიცავს აღნიშნულ 6 საკადასტრო ერთეულს და ჩრდილოეთით მდებარე დაურეგისტრირებელ მიწის ნაკვეთს. ტერიტორია გაუნაშენიანებელია, სატრანსპორტო კავშირი ხორციელდება ლ. კვაჭაძის მეორე შესახვევიდან, რომელიც, თავის მხრივ, ვადის ლ. კვაჭაძის ქუჩაზე. საპროექტო მიწის ნაკვეთებზე წარმოდგენილი განაშენიანების რეგულირების გეგმა ითვალისწინებს ტერიტორიის სარეკრეაციო ზონა 3-ის (რზ-3) პარამეტრებით განვითარებას და სააგარაკე ტიპის საცხოვრებელი სახლების განაშენიანებას, ხოლო ჩრდილოეთით არსებულ დაურეგისტრირებელ სივრცეს დაუდგინდება საჯარო სერვიტუტი.

,,დედაქალაქის მიწათსარგებლობის გენერალური გეგმის დამტკიცების შესახებ" ქალაქ თბილისის მუნიციპალიტეტის საკრებულოს 2019 წლის 15 მარტის N39-18 დადგენილებით დამტკიცებული მიწათსარგებლობის გენერალური გეგმის გრაფიკული ნაწილის - რუკის მიხედვით, საპროექტო ტერიტორიაზე ვრცელდება საცხოვრებელი ზონა 1 (სზ-1), ხოლო გამწვანებული ტერიტორიების რუკით კი, სარეკრეაციო ზონა 3 (რზ-3).

,,ქალაქ თბილისში, ლეო კვაჭაძის II შესახვევი, N11; სოფელი თხინვალა; ქალაქი თბილისი, ლისი



(საკადასტრო კოდი: N72.16.18.296; N72.16.23.983; N72.16.23.984; N72.16.23.924; N72.16.23.925; N72.16.15.339) და მიმდებარედ უფლებადაურეგისტრირებელ ტერიტორიაზე სააგარაკე-დასასვენებელი საცხოვრებელი სახლების განაშენიანების რეგულირების გეგმის გეგმარებითი დავალების პროექტის დამტკიცების თაობაზე" ქალაქ თბილისის მუნიციპალიტეტის საკრებულოს 2020 წლის 15 მაისის N97 განკარგულებით საპროექტო ტერიტორიაზე დამტკიცდა განაშენიანების რეგულირების გეგმარ

საპროექტო წინადადებით იგეგმება ერთბინიანი სააგარაკე- დასასვენებელი საცხოვრებელი სახლების მშენებლობა. განაშენიანების რეგულირების გეგმით საპროექტო ტერიტორიის ფუნქციური ზონირება: სარეკრეაციო ზონა 3 (რზ-3).

საპროექტო კოეფიციენტები: კ1=0.3, კ2=1.0, კ3=0.6

მაქსიმალური სიმაღლე - 12 მ

"ქ. თბილისის მუნიციპალიტეტის ტერიტორიების გამოყენებისა და განაშენიანების რეგულირების წესების დამტკიცების შესახებ" ქალაქ თბილისის მუნიციპალიტეტის საკრებულოს 2016 წლის 24 მაისის N14–39 დადგენილებით დამტკიცებული განაშენიანების რეგულირების წესების მე-9 მუხლის მე-4,

მე-5 და 5^1 პუნქტების შესაბამისად, რეგულირების გეგმის დამტკიცებასთან განაშენიანების ეტაპს დაკავშირებული ადმინისტრაციული წარმოების ორივე აწარმოებს ქალაქ თბილისის მუნიციპალიტეტის ტრანსპორტისა და ურბანული პოლიტიკის განმახორციელებელი ადმინისტრაციული ორგანო, ამ მუხლის მე-4 პუნქტით გათვალისწინებული უფლებამოსილების განხორციელებისას, დაგეგმარებითი ამოცანების სრულყოფილად შესრულების მიზნით, ადმინისტრაციულ წარმოებაში მონაწილეობას იღებს გარემოს დაცვის პოლიტიკაზე უფლებამოსილი მერიის სტრუქტურული ერთეული. ამ მუხლის მე-4 პუნქტით გათვალისწინებული უფლებამოსილების განხორციელებისას, აღნიშნული ადმინისტრაციული წარმოების განმაზორციელებელი ადმინისტრაციული ორგანოს სატრანსპორტო პოლიტიკაზე უფლებამოსილი სტრუქტურული ერთეულის ჩართვა სავალდებულოა:

 გაუნაშენიანებელ ტერიტორიებზე განაშენიანების რეგულირების გეგმის დამტკიცებასთან დაკავშირებით ადმინისტრაციული წარმოების პროცესში;

ბ)თუ წარმოდგენილი საპროექტო წინადადებით/გადაწყვეტით საპროექტო ტერიტორიისათვის გათვალისწინებული განაშენიანების ინტენსივობის კოეფიციენტით განსაზღვრული მაქსიმალური საანგარიშო ფართობი აღემატება 5000 კვ.მ-ს (გარდა ღამის კლუბის, სასაწყობო, საწარმოო და სამრეწველო ობიექტების, საგამოფენო დარბაზის, მუზეუმის, ბიბლიოთეკის და საკულტო ნაგებობის განაშენიანების რეგულირების გეგმებისა).

ქალაქ თბილისის მუნიციპალიტეტის მერიის გარემოს დაცვის საქალაქო სამსახურის 2020 წლის 29 ოქტომბრის N01203031208 წერილის შესაბამისად, ქალაქ თბილისის მუნიციპალიტეტის მერიის გარემოს დაცვის საქალაქო სამსახურს წარმოდგენილ დოკუმენტაციასთან დაკავშირებით შენიშვნები არ გააჩნია და კომპეტენციის ფარგლებში, ქალაქ თბილისის მუნიციპალიტეტის მერიის გარემოს დაცვის საქალაქო სამსახური თანახმაა N72.16.18.296; 72.16.15.339; 72.16.23.924; 72.16.23.925; 72.16.23.983; 72.16.23.984 საკადასტრო ერთეულებზე დამტკიცდეს განაშენიანების რეგულირების გეგმა.

ქალაქ თბილისის მუნიციპალიტეტის სსიპ - ქალაქ თბილისის მუნიციპალიტეტის ტრანსპორტისა და ურბანული განვითარების სააგენტოს 2020 წლის 29 ოქტომბრის N01203032394 წერილის თანახმად, ქალაქ თბილისის მუნიციპალიტეტის სსიპ - ქალაქ თბილისის მუნიციპალიტეტის ტრანსპორტისა და

საქართველო, თბილისი, 0160, ჟ. შარტავას ქ. N7, (+995 32) 378 254, ფაქსი:(+995 32) 378 202

ურბანული განვითარების სააგენტო არ არის განაშენიანების რეგულირების გეგმის დამტკიცების წინააღმდეგი.

ė,

ქალაქ თბილისის მუნიციპალიტეტის სსიპ - ქონების მართვის სააგენტოს 2020 წლის 4 ნოემბრის N61-01203091687 წერილის შესაბამისად, ქალაქ თბილისის მუნიციპალიტეტის სსიპ - ქონების მართვის სააგენტო, არ არის წინააღმდეგი დაინტერესებაში არსებული დაურეგისტრირებელი სივრცე მოექცეს განაშენიანების რეგულირების გეგმის საპროექტო არეალში.

"ქ. თბილისის მუნიციპალიტეტის ტერიტორიების გამოყენებისა და განაშენიანების რეგულირების წესების დამტკიცების შესახებ" ქალაქ თბილისის მუნიციპალიტეტის საკრებულოს 2016 წლის 24 მაისის N14-39 დადგენილებით დამტკიცებული წესების მე-3 მუხლის პირველი, მე-2 და მე-3 პუნქტების შესაბამისად, თბილისის ქალაქთმშენებლობითი განვითარების პრიღრიტეტია არსებული განაშენიანებული ტერიტორიების გამოყენების რაციონალიზაცია და ეფექტიანობის გაზრდა, მათ შორის, ამორტიზებული ან/და დეგრადირებული განაშენიანების განაზლება-განვითარება. გაუნაშენიანებელი ტერიტორიების ათვისება დაიშვება მხოლოდ განაშენიანებული ტერიტორიების ქალაქგანვითარების პოტენციალის ამოწურვის ან/და საზოგადოებრივი ინტერესებიდან გამომდინარე, საქართველოს კანონმდებლობითა და განაშენიანების რეგულირების წესებით განსაზღვრული პროცედურებით მიღებული ქალაქთმშენებლობითი დოკუმენტებით. თბილისის ტერიტორიების განაშენიანების რეგულირების წესებით დაშვებული ნებისმიერი ფორმით გამოყენება და განაშენიანება დასაშვებია მხოლოდ იმ შემთხვევებში, თუ ტერიტორიები უზრუწველყოფილია სათანადო საინჟინრო და სატრანსპორტო ინფრასტრუქტურით.

წარმოდგენილი წინადადებითა და დასაბუთებით, დასაშვებია ქალაქ თბილისში, ლეო კვაჭაძის მე-2 შესახვევი N11; სოფელი თხინვალა; ქალაქ თბილისში, ლისზე მდებარე მიწის ნაკვეთებზე (საკადასტრო კოდები: N72.16.23.924; N72.16.23.925; N72.16.15.339; N72.16.23.983; N72.16.18.296; N72.16.23.984) და მიმდებარედ უფლებადაურეგისტრირებელ ტერიტორიაზე სააგარაკედასასვენებელი საცხოვრებელი საზლების განაშენიანების რეგულირების გეგმის პროექტის დამტკიცება.

საქართეელოს ორგანული კანონის "ადგილობრიგი თვითმმართველობის კოდექსის" 75-ე მუხლის "ე.ბ" ქვეპუნქტისა და "ქ. თბილისის მუნიციპალიტეტის ტერიტორიების გამოყენებისა და განაშენიანების რეგულირების წესების დამტკიცების შესახებ" ქალაქ თბილისის მუნიციპალიტეტის საკრებულოს 2016 წლის 24 მაისის N14-39 დადგენილებით დამტკიცებული წესების მე-9 მუხლის მე-6 პუნქტის, ასევე, N01201823745-67 (N 01203002335-67; N0120301668-67) განცხადებაზე ქალაქ თბილისის მუნიციპალიტეტის სსიპ - ქალაქ თბილისის მუნიციპალიტეტის ტრანსპორტისა და ურბანული განვითარების სააგენტოს მიერ მომზადებული დასკვნის საფუძველზე,

ქალაქ თბილისის მუნიციპალიტეტის მთავრობამ გადაწყვიტა:

1.მოწონებულ იქნეს ქალაქ თბილისში, ლეო კვაჭაძის მე-2 შესახვევი N11; სოფელი თხინვალა; ქალაქ თბილისში, ლისზე მდებარე მიწის ნაკვეთებზე (საკადასტრო კოდები: N72.16.23.924; N72.16.23.925; N72.16.15.339; N72.16.23.983; N72.16.18.296; N72.16.23.984) და მიმდებარედ უფლებადაურეგისტრირებელ ტერიტორიაზე სააგარაკე-დასასვენებელი საცხოვრებელი სახლების განაშენიანების რეგულირების ვეგმის პროექტი, ამ განკარგულების დანართის შესაბამისად.

საქართველო, თბილისი, 0160, ჟ. შარტავას ქ. N7, (+995 32) 378 254, ფაქსი:(+995 32) 378 202

 წინამდებარე განკარგულების პირველი პუნქტით მოწონებული განაშენიანების რეგულირების გეგმის პროექტი დასამტკიცებლად გადაეგზავნოს ქალაქ თბილისის მუნიციპალიტეტის საკრებულოს.

3.კონტროლი განკარგულების შესრულებაზე დაევალოს ქალაქ თბილისის მუნიციპალიტეტის მერის პირველ მოადგილეს (ვიცე-მერი) ირაკლი ხმალაძეს.

4. ამ განკარგულების გასაჩივრება, დაინტერესებული მხარის მიერ, შესაძლებელია მისთვის განკარგულების გაცნობიდან ერთი თვის ვადაში, თბილისის საქალაქო სასამართლოში (მისამართი: ქ.თბილისი, დავით აღმაშენებლის ხეივანი N64), საქართველოს კანონმდებლობით დადგენილი წესით.

ქალაქ თბილისის მუნიციპალიტეტის მერი

....

კანა კალაძე

საქართველო, თბილისი, 0160, ჟ. შარტავას ქ. N7, (+995 32) 378 254, ფაქსი:(+995 32) 378 202



ᲔᲐᲚᲐᲥ ᲗᲑᲘᲚᲘᲡᲘᲡ ᲛᲣᲜᲘᲪᲘᲞᲐᲚᲘᲢᲔᲢᲘᲡ ᲛᲔᲠᲘᲐ ᲒᲐᲠᲔᲛᲝᲡ ᲓᲐᲪᲕᲘᲡ ᲡᲐᲥᲐᲚᲐᲥᲝ ᲡᲐᲛᲡᲐᲮᲣᲠᲘ





წერილის ნომერი: 01203031208
თარიღი: 29/10/2020
პინი: 7654

გადაამღწმეთ document.municipal.gov.ge

გარემოს დაცვის საქალაქო სამსახურმა, კომპეტენციის ფარგლებში, განიხილა მიმდინარე წლის 27 ოქტომბრის №0120301668-67 რომელიც ეხება, სოფელ თხინვალაში მდებარე მიწის ნაკვეთებზე (ს/კ 72.16.18.296; ს/კ 72.16.15.339; ს/კ 72.16.23.924; ს/კ 72.16.23.925; ს/კ 72.16.23.983; ს/კ 72.16.23.984; ფუნქციური ზონა: საცხოვრებელი ზონა 1) ინდივიდუალური საცხოვრებელი სახლების განაშენიანების რეგულირების გეგმის დამტკიცების საკითხს.

,,ქალაქ თბილისის მუწიციპალიტეტის ტერიტორიების გამოყენებისა და განაშენიანების რეგულირების წესების დამტკიცების შესახებ" ქალაქ თბილისის მუნიციპალიტეტის საკრებულოს 2016 წლის 24 მაისის №14-39 დადგენილების მე-8 მუხლის მე-3 პუნქტით განსაზღვრული მოთხოვნებიდან, წარმოდგენილი დოკუმენტაცია მოიცავს ტერიტორიაზე არსებული მწვანე ნარგავების ხარისხობრივ შეფასებას (ტაქსაცია), რომლის შესაბამისად, საპროექტო წინადადება არ ითვალისწინებს მწვანე ნარგავების ადგილმონაცვლეობას (მოჭრა/გადარგვა), რაზეც სამსახურს შენიშვნები არ გააჩნია.

გარდა ზესოაღსიშსულისა, წარმოდგენილი დოკუმესტაცია მოიცავს სარეკრეაციო ტერიტორიების სისტემას, გამწვანების კოეფიციენტის (კ-3) საანგარიშო ფართობის მითითებით (კ3 = 4 215,6 მ²). რაც შეეხება საპროექტო ტერიტორიის გამწვანების დეტალურ პროექტს, აღნიშნულ საკითხზე გადაწყვეტილება მიღებული იქნება თითოეული მიწის ნაკვეთის სამშენებლოდ განვითარებისას, მშენებლობის ნებართვის გაცემის პროცედურის ფარგლებში, დეტალური პროექტირების დროს.

ყოველივე ზემოაღნიშნულიდან გამომდინარე, სამსახური კომპეტენციის ფარგლებში თანახმაა 72.16.18.296; 72.16.15.339; 72.16.23.924; 72.16.23.925; 72.16.23.983; 72.16.23.984 საკადასტრო ერთეულებზე დამტკიცდეს ინდივიდუალური საცხოვრებელი სახლების განაშენიანების რეგულირების გეგმა.

Re

გამოყენებულია კვალიფიციური ელექტრონული ხელმოწერა/ელექტრონული შტამპი



ᲥᲐᲚᲐᲥ ᲗᲑᲘᲚᲘᲡᲘᲡ ᲛᲣᲜᲘᲪᲘᲞᲐᲚᲘᲢᲔᲢᲘᲡ ᲡᲐᲯᲐᲠᲝ ᲡᲐᲛᲐᲠᲗᲚᲘᲡ ᲘᲣᲠᲘᲓᲘᲣᲚᲘ ᲞᲘᲠᲘ – ᲥᲐᲚᲐᲥ ᲗᲑᲘᲚᲘᲡᲘᲡ ᲛᲣᲜᲘᲪᲘᲞᲐᲚᲘᲢᲔᲢᲘᲡ ᲢᲠᲐᲜᲡᲞᲝᲠᲢᲘᲡᲐ ᲓᲐ ᲣᲠᲑᲐᲜᲣᲚᲘ ᲒᲐᲜᲕᲘᲗᲐᲠᲔᲑᲘᲡ ᲡᲐᲐᲒᲔᲜᲢᲝ



წერილის ნომერი: 01203032394 თარიღი: 29/10/2020 პინი: 5002

გადაამოწმეთ: document.municipal.gov.ge

2020 წლის 27 ოქტომბრის N 0120301668-67 განცხადების პასუხად, რომელიც შეეხება ქ. თბილისში, სოფელ თხინვალაში, ლ.კვაჭაძის II შესახვევში არსებულ მიწის ნაკვეთებზე (ს/კ 72.16.18.296; 72.16.15.339; 72.16.23.924; 72.16.23.925; 72.16.23.983; 72.16.23.984) განაშენიანების რეგულირების გეგმის დამტკიცებას, გაცნობებთ:

სსიპ - ტრანსპორტისა და ურბანული განვითარების საგენტოს საგზაო მოძრაობის დაგეგმვის სამსახურმა შეისწავლა წარმოდგენილი წი<mark>ნ</mark>ასაპროექტო კვლევა და ტრანსპორტზე ზეგავლენის შეფასების ანგარიში.

აღნიშნულ პროექტთან დაკავშირებით სამსახურმა პოზიცია დააფიქსირა განაშენიანების რეგულირების გეგმის გეგმარებითი დავალების დამტკიცების ეტაპზე 11 მარტის N01200713682-67 წერილის პასუხად N16-01200841020 წერილით.

ვინაიდან, პროექტი და სატრანსპორტო კვლევა არ ითვალისწინებს არსებით ცვლილებებს და არ იკვეთება ახალი საგულისხმო გარემოებები, სამსახურის პოზიცია რჩება უცვლელი.

შესაბამისად, თავისი კომპეტენციის ფარგლებში, სსიპ - ტრანსპორტისა და ურბანული განვითარების სააგენტოს საგზაო მოძრაობის დაგეგმვის სამსახური არ არის აღნიშნული განაშენიანების რეგულირების გეგმის დამტკიცების წინააღმდეგი.

> გამოყენებულია კვალიფიციური ელექტრონული ხელმოწერა/ელექტრონული შტამპი





പാലാ താല്ലാല് അല്ലോട് പോലാല് താല്ലാല് പോല്ലാല് പോല്ലാല് പോല്ലാല് പോല്ലാല് പോല്ലാല് പോല്ലാല് പോല്ലാല് പോല്ലാല് പ പ്രവാദ്യം പോല്ലാല് പാല





წერილის ნომერი: 61-01203091687
თარიღი: 04/11/2020
პინი: 7232

ქალაქ თბილისის მუწიციპალიტეტის საჯარო სამართლის **ადრესატი:** იურიდიული პირი ქალაქ თბილისის ტრანსპორტისა და ურბანული განვითარების სააგენტო **მისამართი:** თბილისი, შარტავას ქ. N7

გადაამოწმეთ: document.municipal.gov.ge

სსიპ ქონების მართვის სააგენტომ, კომპეტენციის ფარგლებში განიხილა თქვენი 2020 წლის 31 აგვისტოს N16-0120244349 (N04-01202441028-61) წერილი, რომელიც ეხება ქ. თბილისში, სოფელ თხინვალაში 72.16.18.296; 72.16.23.983; 72.16.23.984; 72.16.23.924; 72.16.23.925 და 72.16.15.339 საკადასტრო კოდებით რეგისტრირებულ მიწის ნაკვეთებზე განაშენიანების რეგულირების გეგმის პროექტის დამტკიცებას. ვინაიდან, წარმოდგენილი საპროექტო წინადადებით, 72.16.23.925 და 72.16.18.886 საკადასტრო კოდებით რეგისტრირებულ მიწის ნავეთებზე მიწის ნაკვეთებს შორის არსებულ დაურეგისტრირებელ ტერიტორიაზე, დაგეგმილია სააგტომობილო გზის მოწყობა და 72.16.23.925 საკადასტრო კოდით რეგისტრირებული ტერიტორიის კონფიგურაციის ცვლილება (ფართის უცვლელად), ითხოვთ სააგენტოს პოზიციის დაფიქსირებას.

აღნიშნულთან დაკავშირებით გაცნობებთ, რომ სსიპ ქონების მართვის სააგენტო, არ არის წინააღმდეგი დაინტერესებაში არსებული დაურეგისტრირებელი სივრცე, მოექცეს განაშენიანების რეგულირების გეგმის საპროექტო არეალში და გახვითარდეს სსიპ ქალაქ თბილისის მუნიციპალიტეტის ტრანსპორტისა და ურბანული განვითარების სააგენტოში წარმოდგენილი ელექტრონული განაცხადის შესაბამისად (N01201823745-67).

პატივისცემით,

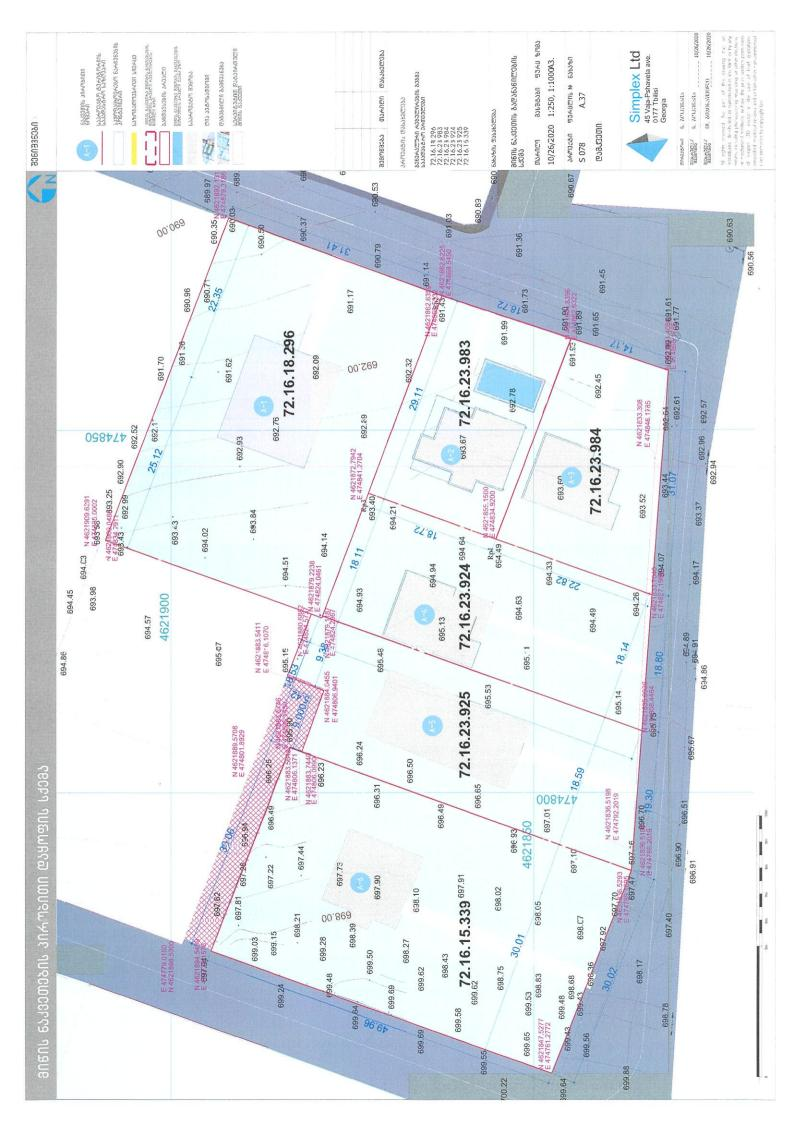
ირაკლი თავართქილაძე

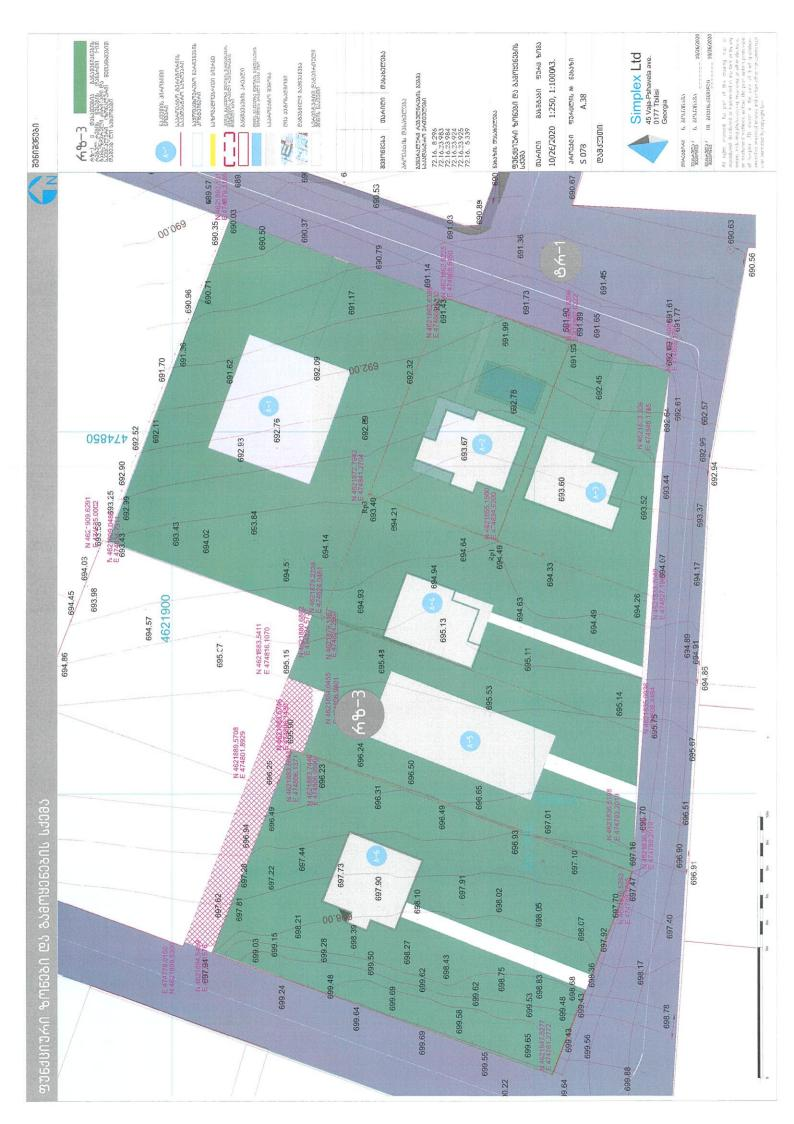
სააგენტოს უფროსი

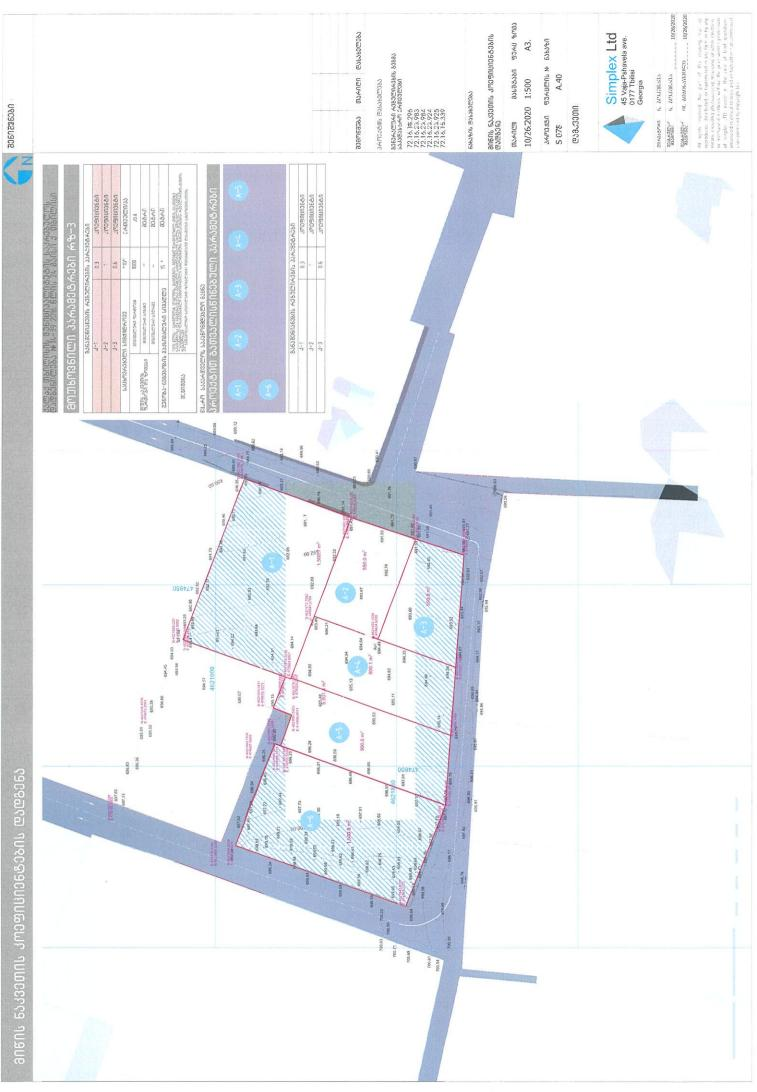
გამოყენებულია კვალიფიციური ელექტრონული ხელმოწერა/ ელექტრონული შტაშპი


Re	
-	

საქართველო, თბილისი, 0160, ჟ. შარტავას ქ. N7, (+995 32) 2 72 22 22







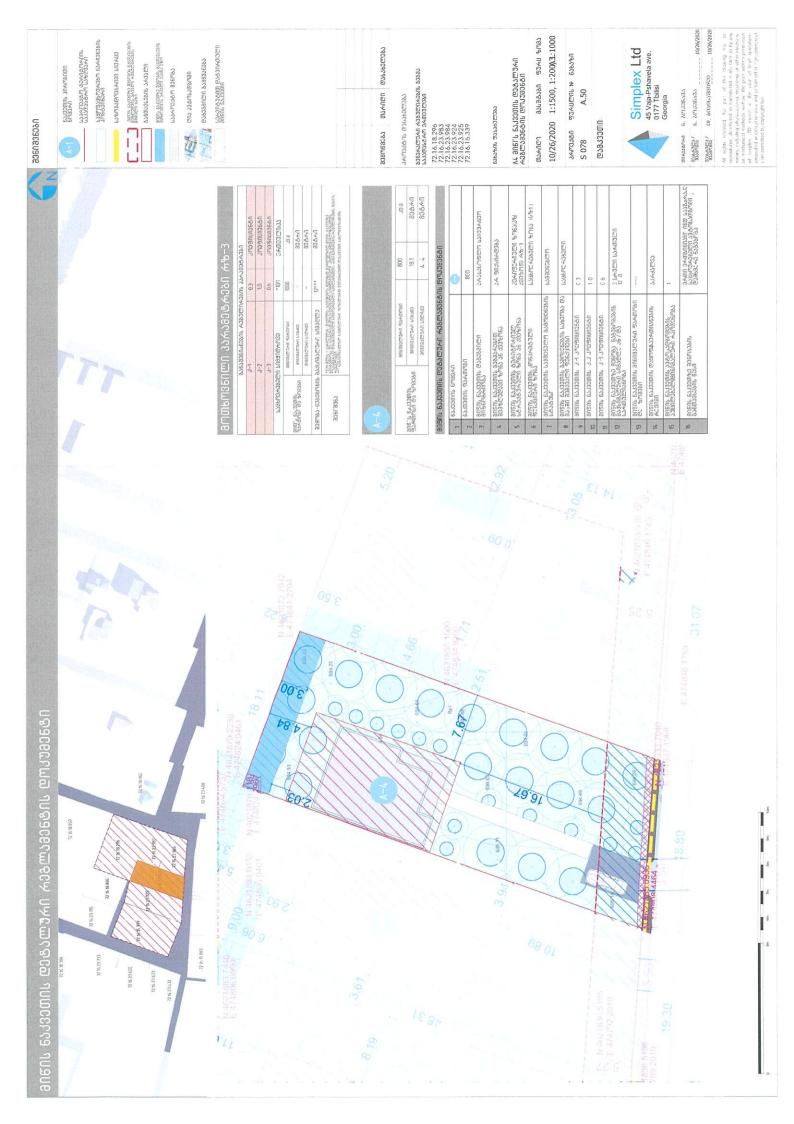





335/133503AD :	สวยทายสวรง ตางศึกษาก ของเงเวตาวอง สายการสวรง สายการสายการสายการสายการสายการสาย สายการสายสายการสายการสายการ สายการสายสาย 22 16 18 20 54 72 16 15 33 55 72 16 15 33 55 72 16 15 33 55	สงงรณะ ของประสาช A1 สิทธิา L ธงงสอสากนะ ของงะภาวศ์ก คืองสาวสารถาน ของสงงอก ชาวค์น ๖ทาลง ขางศาชศก ชาวสงยาชาง พ. ธงงาคา 3.6078 A.47 ขางสาว 5.078 A.47 ชาวสายงต่อ สงช. 45 Vale-Pstavela ave.	Out77 Toblisi Georgia Out77 Toblisi Georgia Emossonea & AVUSINSIS Emossonea 0. ANDANSISBUS Emossonea 0. ANDANA Emossonea 0. ANDAN
A STANDARD STANDARD STAND A STANDARD STANDARD STAND A STANDARD STANDARD STAND A STANDARD STANDARD STAND A STANDARD STANDARD STANDARD A STANDARD STANDARD STANDARD A STANDARD STANDARD STANDARD A STANDARD STANDARD STANDARD A STANDARD STANDARD STANDARD STANDARD STANDARD A STANDARD STANDARD STANDARD STANDARD STANDARD STANDARD A STANDARD STANDARD STANDARD STANDARD STANDARD STANDARD STANDARD A STANDARD S	Richardine Andreamen 15035 433 Richardine Andreamen 15035 433 Richardine Andreamen 15035 33461 Richardine Andreamen 15035 33561 Richardine Andreamen 15035 Richardine Andreamen 15035	ເລີ້ອງ ສິງແລະ ເຊັ່ນ ແລະ ເຊັ່ນເຊັ່ງ ເຊັ່ນ ເຊັ່ນ ແລະ ເຊັ່ນເຊັ່ນ ເຊັ່ນ ເຊັ່ງ ແລະ ເຊັ່ນເຊັ່ນ ເຊັ່ນ ເຊັ່ງ ແລະ ເຊັ່ນ ເຊ	Municadore 3,5/4,601 3,4/4,1/2,3/3 133304 1 5,4/601 3,4/601 3,4/6,1/2,4/3,4/2,4/2 10,2/5/2,0/2,2/2,2/2,2/2,4/2,4/2,4/2,4/2,4/2,4/2,4
	1503 334 360 374 374 375 374 375 374 374 375 375<		H. Adjing Adjing
	29% - C		
The Brind and Can		142 142 142 142 142 142 142 142	02 22 S
BIERLE ESJSSORILE EDGSDERDER FASSERIL ERUJSBOEGER	A A A A A A A A A A A A A A A A A A A	100 100 100 100 100 100 100 100	2 0 0 0 0 0 0 0 0 0 0 0 0 0 0 0 0 0 0 0
ansnu GJ3300n CC Innine Innine Innine	12 18 1119 1883 1811	1 414016 7000 0 452 1880 11 20 12 412 122 132 142 13 42 122 142 14 42 122 142 14 42 142 14 44 142 14 44 142 14 44 142 14 44 142 14 44 144 14 44 144 14 44	











	0	
10.00		
	ô	
8.e	20	
8.e		
-		
-	10	
	10	
	0	
ė	0	
c d	0	
ė	0	
ė	0	
ė	0	
ė	0	
ė	0	
ė	(0) (0) (0)	
ė	(0)	
ė	(0)	
ė	0	
ė	0	
ė	0	
ė		
ė		
ė		
ė		
ė		
ė		
ė		
ė		
ė		
ė		
ė		
ė		
000 / 100		
10 000 × 100		
1000 × 1000		
1000 × 1000		
1000 × 1000		
1000 × 10m		

ᲛᲝᲗᲮᲝᲕᲜᲘᲚᲘ ᲞᲐᲠᲐᲛᲔᲢᲠᲔᲑᲘ ᲠᲖ–3

	J-1	0.3	JMD90000660
	3-2	10	งการกนการอุก
	J-3	9'0	UD30000000000
1506M3M3830	6306M3A382001 6633000AM33	101.	360370035
	BIRRANCIA NO NUMBER	1000	338
0.66%, 63.0000%	00508JET340 005562		83&An
	BOSOBUETSMIR BREMASS	1	336AN
236M3J-63838M80U	สวยกษม-ธวลวงกางกน สวงแกลงตาวค์ก แกลงตตว	12***	33&A.N
cacenace	A CONTRACT AND A CONT	A CONTRACTOR CONTRACTO	W. LIANDER NY INSTANTSKY AND

ລາຣຄນ ຣັບເວລາທູນ ຈາວທານບອກສາວຈານ ວັງນາກຕາວລາຍສາຣກອາຍານກາດ ຄວາກຂວຍກວ	ลกลักษ ธรปรวชทกษ ตรงศาชธรวศตกวธวรกษ ควรกลัก	ອກຣກບ ຣູ່ວ່າວວຫການ ອກຣກອນຕາວການ ເຊິ່ງ ຈີ່ເຫລີວຈີກີ	2300%0 305M 276/0 6/3305M 2036/183	ອກຣກພ ຣນປ30ຫກພ ປ⇒ປ	63430000 3.2 J	30506 63330006 J-1	1333000 5330 13333000 5350	1 1 1 1 1 1 1 1 1 1 1 1 1 1 1 1 1 1 1	ອກຣກປະຣາງສວກການ ປາກຣາ 4.2 ອ້າງອາດ ອ້າງຣາປເກັດຈາກ ຈາກເຮົາ	ลกธุณ ธงงวิวิติกษ ชิวิศ แอควายวิที่มีสาท จิทธ	anent ຣັບປວງຫຼາຍ ລວດລວກຄວາຍ ວວອຣຫຼະຍອງຄາ ຈາກຣັ່ນ 5 ປວງຈາກຕົ້	ansole ຮຸ່ມງວຍການ ຂໍ້າລວລອກເຂົາ ອີກົຣຣິຕີຣິສາກາວນີ້	63J330006 93M00780	63J30MNb 6M30MN
ตอกของกษ กิ.ศงกตวธทอง	<u>ສ</u> ່ຽວທີ່ຫຼືກວຍວຽກແ	ന്നാന മാന്നിന്ന	anenu suutonsa tatemaa suutonsanu aauunaaumaanu unaamma as/00 uakuntomaatmaa	√ ⊰ J#090803660	ງ ເກວອກເທວຣຣັກ	ປ⊣ JMJອກຢກ36ວິກ	ansnu ຣວບຽວຫການ ລວສການວຣວລກນ ນວຍວາກລວ ເຊວ ອວນສາ ສວລວວວາຕາ ສວຣວນຄວວກ	anenu ຣູບເວລາການ ພວອສູລອງແລະ ຊາຍເບລາຍາຍ	JAJ6300	ଓଏନୋଡମନାସାଅ କଳରେ ୪6 ଏସସଂକଳର	3.453800 5.433%063	ງລອກເຕົກ		
	33/hd3[m33]	Anna	3 ᲡᲠᲔᲚᲘ ᲡᲐᲠᲗᲔᲚᲘ 12 Მ	0.6	1.0	0.3	ຩຉຏໟՠຉໞຒຉຉຒຠ	6233503 Emm	ษงปษฑ3ศ.วลวณาก ๛ทธง ๒๛⊣	ᲙᲔᲠᲘᲤᲔᲠᲘᲣᲚᲘ ᲖᲝᲜᲐᲙᲖᲪ ᲥᲕᲔᲖᲝᲜᲐ ᲠᲖ~3	3.6 ഇവർഗന്മാരാ	ຉᲠᲐᲡᲐᲡᲝᲤᲚᲝ ᲡᲐຬᲣᲣᲠᲜᲔᲝ		

20511, 63,02,011 93,400150 03 9193330	STG VERTICASO SEASONN	1500.5	
	86573902540 MID363	314	333 MI
	000000000000000000000000000000000000000	475	30& MI
	316115/CO1440 04401050	220	002
20501, 53,00001, 936-00160, 63,50000	25/23/m3/kn U233/03	18.1	803.6A
	CENSUS L'ACOCEUSUR	29.1	33&MI
	nermate saturate	550	8.02
80505 53,000015 93,600050 63,500015	STERACE AN URDER	1.1	3J&AN
	CEMPLA INCREADE	29.6	33&MB
	CALIFORNIA DAL TLOUDING	800	605
the states	101, Mitwards, Illian JT continue	000	3
Strengthen By Magan	016080005A0 646360	181	30 & MU
	00543011102430	414	303.60
	20003272560 03560735	006	605
205/00/252/00/00/2010	2/Enacet +0 108363	96.8%	30.8.6.D
	064202047102440	24.3	33.6 MI
	0000371124U 07211260502	500	909
20500 5000000 500000	Brscautten unauco	33	30 G M I

33661335G3A1: (人) (人) (人) (人) (人) (人) (人) (人) (人) (人)	A state of the sta	Secold Synamics Color	айтсабіі евыватава выявалатарі Аваатарына адаа Быластана Авааттары Разія Аваа 72.16.18.295 72.16.13.3924 72.16.13.3924 72.16.13.3924 72.16.13.392	ຣອລຈັກາ. ຮວບຜດຫຼວວວ J99ກແວວລັດກາສາ ຈັກເຄີກດ້ວຍການ ລວດລອວ ຫາວດາກຕາກ ອ້ານເອຣນລາກ ອາລາດ 19 ຈັກສວ 10/26/2020 1:500, 1:1000A3. ວັດກາດປະຄາກ ອາລາດພາການ ທີ່ ຣັ້ນອ້ານຄາກ S 073 A.46 ເບັ້ນ3-330010-	Employer and the second s
G					
	And a second sec	ARE REALED IN THE REALED INTERNALED INTERNALE			
	CERENCES				
Se					
AJDIL BJD30 Arb-3 Arb-3 Arb-3 asservation and arbitration arbitrat		ມີຫາ (ຣັສສາຊິສາຊິສາຊິສາຊິສາຊິສາຊິສາຊິສາຊິສາຊິສາຊ	14400000000000000000000000000000000000	100 401 81 800-60 81	